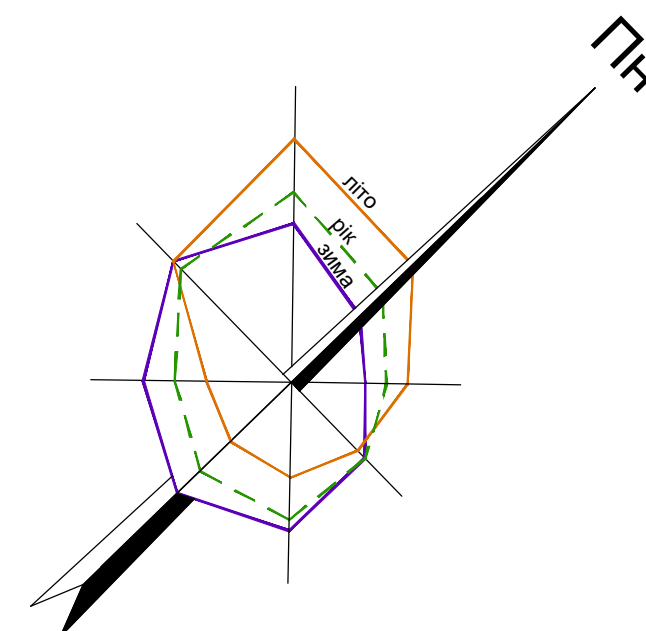


Схема зонування території, суміщена зі схемою планувальних обмежень



Великі Гуляки

План зонування території с. ДІДІВЩИНА
ФАСТІВСЬКОГО РАЙОНУ КИЇВСЬКОЇ ОБЛАСТІ

Схема зонування території, суміщена зі схемою планувальних обмежень

ПРИМІТКИ

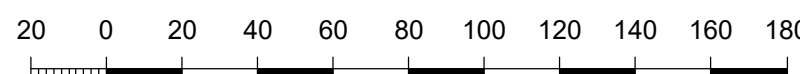
1. Креслення розроблено за матеріалами топографічного знімання, виконаного ТОВ "НВІ Геоінформаційні технології" в 2015 році та Генерального плану розробленого ДП "УКРНДПІЦІВІЛЬБУД" в 2018 році.


МАСШТАБ 1 : 5000
в 1 см - 50 м

0 20 40 60 80 100 120 140 160 180

1. Креслення розроблено за матеріалами топографічного знімання, виконаного ТОВ "НВІ Геоінформаційні технології" в 2015 році та Генерального плану розробленого ДП "УКРНДПІЦІВІЛЬБУД" в 2018 році.

МАСШТАБ 1 : 5000
в 1 см = 50 м



| | | | | | | | | | | |
|---------------------|---------|-------------|-----------------|---------|------|---|--|---|---------|-------------------|
| | | | | | | 19008 - ПЗТ | | | | |
| | | | | | | Дівішнська сільська рада Фастівського району Київської області | | | | |
| Зм. | Класиф. | Архивування | Назва | Платижи | Дата | | | Стадія | Архіву | Архівув |
| | | | | | 2019 | План зоновання території с. Дівішня | | ПЗТ | 1 | 1 |
| В о л о д а р А Г Б | | | Богатий | | | Схема зоновання територій, сукупна із фазово планувальних обмежень | |  | DPAKPRP | дп-кпррпцвильбуд- |
| Розробити | | | Марина Таракань | | | | | | | |
| Розробити | | | Подорожника | | | | | | | |