

**СТРАТЕГІЯ РОЗВИТКУ
Томашівської сільської
територіальної громади до 2027
року**



ТОМАШІВСЬКА
ТЕРИТОРІАЛЬНА ГРОМАДА

ЗМІСТ

Перелік скорочень

Перелік таблиць та схем

Вітальне слово голови Томашівської СТГ

1. Вступ

2. Методологія та опис процесу роботи

3. Коротка характеристика громади

4. Головні чинники стратегічного вибору

4.1. Сценарії розвитку Томашівської СТГ

4.2. Стратегічне бачення розвитку Томашівської СТГ

4.3. SWOT-аналіз Томашівської громади

4.4. SWOT-матриця Томашівської громади

4.5. Порівняльні переваги, виклики і ризики Томашівської громади

5. Стратегічні, операційні цілі та завдання

6. План реалізації Стратегії

7. Система управління, моніторингу та оновлення Стратегії

Додатки

1.Каталог технічних завдань проєктів

2. Протоколи засідань Робочої групи

3. Результати опитування

ПЕРЕЛІК СКОРОЧЕНЬ

<i>Абревіатура</i>	<i>Розшифрування</i>
СТГ	Сільська територіальна громада
ОЗЗСО	Опорний заклад загальної середньої освіти
ЗСО	Загальна середня освіта
НВО	Навчально-виховні об'єднання
НВК	Навчально-виховний комплекс
АЗПСМ	Амбулаторія загальної практики сімейної медицини
ГФ	Громадське формування
ФК	Футбольний клуб
ТОВ	Товариство з обмеженою відповідальністю
ПП	Приватне підприємство
НАН	Національна академія наук
ДФРР	Державний фонд регіонального розвитку
КУВ	Комітет з управління впровадженням
ВВП	Валовий внутрішній продукт
ДПП	Державне приватне партнерство
ММС	Міжнародне муніципальне співробітництво
ПВ	Побутові відходи
ГО	Громадська організація
ДП	Державне підприємство
СТОВ	Сільськогосподарське товариство з обмеженою відповідальністю
МПП	Мале приватне підприємство
КП	Комунальне підприємство
РАЙСТ	Районне споживче товариство
ПАТ	Публічне акціонерне товариство
ТМ	Торгівельна марка
ПСП	Приватне сільськогосподарське підприємство
с/г	сільськогосподарське
км	кілометр
га	Гектар

ПЕРЕЛІК ТАБЛИЦЬ

- Таблиця 1 Принципи місцевого розвитку
- Таблиця 2 Учасники робочої групи з розробки Стратегії
- Таблиця 3 Порівняння громади, району, області
- Таблиця 4 Склад, партійна належність депутатів Томашівської сільської ради
- Таблиця 5 Структура та чисельність Томашівської сільської ради
- Таблиця 6 Структура земель громади
- Таблиця 7 Порівняльні дані структури земельного фонду
- Таблиця 8 Чисельність мешканців, осіб
- Таблиця 9 Природний та міграційний рух населення, осіб (сумарно по всіх населених пунктах, що увійшли до складу громади)
- Таблиця 10 Розподіл населення за віком у населених пунктах, що увійшли до складу СТГ станом на 2020 рік, осіб
- Таблиця 11 Рівні освіти серед населення у віці понад 18 років (сумарно по всіх населених пунктах, що увійшли до складу СТГ) станом на 2020р.
- Таблиця 12 Зайнятість за видами діяльності (сумарно по всіх населених пунктах, що увійшли до складу СТГ)
- Таблиця 13 Зареєстровані суб'єкти господарської діяльності за видами діяльності (сумарно по всіх населених пунктах, що увійшли до складу СТГ)
- Таблиця 14 Найбільші роботодавці в громаді
- Таблиця 15 Наявні на території громади вільні земельні ділянки, призначені для ведення господарської діяльності
- Таблиця 16 Доходи бюджету, млн. грн
- Таблиця 17 Структура видатків бюджету громади (прогнози), млн. грн
- Таблиця 18 Найбільші платники податків Томашівській СТГ у 2020 році
- Таблиця 19 Стан житлового фонду громади
- Таблиця 20 Водопостачання та водовідведення
- Таблиця 21 Дошкільні та загальноосвітні навчальні заклади
- Таблиця 22 Перелік та опис дошкільних та шкільних закладів
- Таблиця 23 Місткість споруд культурно-спортивного призначення
- Таблиця 24 Утворення відходів I-III класів від населення
- Таблиця 25 SWOT-аналіз Томашівської громади
- Таблиця 26 Стратегічні, операційні цілі та завдання
- Таблиця 27 Територія впливу проектів Плану реалізації Стратегії розвитку

ВІТАЛЬНЕ СЛОВО ГОЛОВИ ТОМАШІВСЬКОЇ СІЛЬСЬКОЇ ТЕРИТОРІАЛЬНОЇ ГРОМАДИ



Шановна громадо!

У відповідності до Закону України «Про добровільне об'єднання територіальних громад», відповідно до концепції реформування місцевого самоврядування у 2019 році створена наша Томашівська об'єднана територіальна громада. Ми – молода, амбітна громада, що об'єднала п'ять сільських рад та складається з 17 сільських населених пунктів. Томашівська територіальна громада утворена рішенням сесії № 01/49/VII від 03 квітня 2019 року. Перші вибори відбулися 30 червня 2019 року. До складу громади увійшли 13 населених пунктів: села - Томашівка, Ярошівка, Великі Гуляки, Федорівка, Василівка, Дідівщина, Деминівка, Вільшанська Нива, Пришивальня, Вишня, Кончаки, Соснівка, Конопельки. Адміністративний центр новоствореної громади – село

Томашівка Фастівського району Київської області. Відповідно до Постанови Верховної ради України від 17.07.2020р. №807-IX «Про утворення та ліквідацію районів» та розпорядження Кабінету Міністрів України від 12.06.2020р. № 715-р «Про визначення адміністративних центрів та затвердження територій територіальних громад Київської області» до складу Томашівської громади приєдналися ще 4 населені пункти: с. Вільне, с. Юрівка, с. Дорогинка, с. Кошіївка. Процес об'єднання був не легкий, на цьому шляху ми зустрілись з багатьма проблемами та перепонами, але сумісними зусиллями ми їх подолали, тому що наша сила – це наша єдність та величезне бажання зробити свій край успішним та процвітаючим.

До об'єднання кожен орган місцевого самоврядування, який увійшов до складу громади мав власні пріоритети розвитку та власну систему цінностей щодо управління ресурсами. Після об'єднання, стало очевидним, що ці пріоритети потрібно переглянути та виробити єдині підходи до управління існуючим ресурсним потенціалом громади й сформувати єдине бачення стратегії розвитку нашої територіальної громади, яка б з'єднала території колишніх сільських рад не тільки у вигляді нового адміністративно – територіального утворення, а сприяла усвідомленню людей жити однією великою родиною.

Тому за ініціативою Томашівської територіальної громади та за сприяння проекту «U-LEAD з Європою» у 2020р. було проведено велику роботу з аналітичного вивчення всіх потреб та можливостей громади, що стали підґрунтям для стратегічного планування, в результаті якого розроблено проект документу «Стратегія розвитку Томашівської сільської територіальної громади до 2027 року».

Цей документ відображає узагальнені соціальні, економічні, демографічні, природні та культурні характеристики всіх адміністративних одиниць, що увійшли до складу Томашівської сільської ТГ та можливості найраціональнішого використання цих показників для розвитку громади. По суті Стратегія є «планом» заходів, що спрямовані на визначення головних напрямків спільних зусиль розвитку інфраструктури громади, проведення системної роботи з поліпшення місцевого бізнес-клімату, розширення інвестиційних можливостей та раціонального використання. Ці всі складові є обов'язковими умовами для того, щоб відбулися реальні зміни на краще у житті кожної людини що мешкає у громаді, а відповідно і громади в цілому, щоб кожному з нас було добре жити, працювати та відпочивати, адже в цьому є головне призначення та кінцева мета Стратегії.

До участі в розробці цього важливого документа долучались представники всіх адміністративних одиниць нашої громади, депутати, представники місцевих підприємств, представники малого та середнього бізнесу, працівники культури та науки, громадські

активісти, щоб кожен житель міг відчувати та зрозуміти свою участь та відповідальність у процесах планування, щоб у подальшому ми спільно могли працювати над реалізацією наших стратегічних планів.

В зв'язку з приєднанням до нашої громади ще чотирьох населених пунктів з'явилася потреба у доопрацюванні наявного проекту Стратегії, доповнення його актуальною інформацією, перегляду основних операційних цілей та технічних завдань. Саме тому у березні 2021 року було прийнято рішення створити робочу групу з доопрацювання проекту Стратегії розвитку Томашівської сільської територіальної громади.

Я щиро вдячна Всім, хто долучився до цього важливого процесу та вложив частинку своєї душі в цей документ, адже це найцінніша інвестиція в наше майбутнє!

З повагою голова Томашівської сільської ТГ

Олена Пашун

1.ВСТУП

Процес децентралізації влади розпочався в Україні у 2014 р. Перша сесія Томашівської сільської ради відбулася 09 липня 2019 року, і вважається офіційною датою початку роботи Томашівської сільської територіальної громади у новому форматі.

Спроможні територіальні громади (далі ТГ) повинні стати базовим елементом ефективної системи влади в Україні. На етапі створення громада зустрілася з багатьма викликами, серед яких є:

- відсутність загальноприйнятих пріоритетів щодо забезпечення надання базових послуг мешканцям ТГ. Кожен орган місцевого самоврядування, який увійшов до складу ТГ, до об'єднання мав власні пріоритети розвитку та власну систему цінностей щодо управління ресурсами. Після об'єднання ці пріоритети, очевидно мають бути переглянуті та мають бути вироблені підходи до управління «об'єднаними» ресурсами.

- потреба ефективного управління новими земельними, бюджетними ресурсами, які стали доступними для ТГ і можуть бути використані для розвитку,

- збільшення кількості зацікавлених сторін, з якими потрібно узгоджувати прийняття рішень у межах ТГ.

Саме ці фактори стали передумовою написання даного стратегічного документа, метою якого є сформулювати єдине бачення розвитку Томашівської сільської територіальної громади. Під час розробки Стратегії розвитку Томашівської громади було використано методологію програми U-LEAD з Європою. Стратегія розвитку громади – це план розвитку територіальної громади, який визначає головні пріоритети, цілі, завдання сталого економічного і соціального розвитку на визначений період. Перш за все – це найважливіший документ, відповідно до якого розробляються та реалізуються проекти покращення життя в громаді. Стратегія враховує всі особливості та проблеми території, ґрунтується на виявлених потенціальних ресурсах. Перелік найактуальніших проблем розвитку дозволяє визначити стратегічні напрямки.

2.МЕТОДОЛОГІЯ ТА ОПИС ПРОЦЕСУ РОБОТИ

Підготовка Стратегії розвитку Томашівської громади відбувалася у відповідності до методології, запропонованої Програмою для України з розширення прав і можливостей на місцевому рівні, підзвітності та розвитку U-LEAD з Європою.

Стратегічне планування – системний шлях до управління змінами й досягнення консенсусу в усій громаді, а також до створення спільного бачення майбутнього громади, творчий процес визначення проблем та погодження реалістичних цілей, завдань і сценаріїв, реалізація яких дасть можливість вирішити ці проблеми. Стратегічне планування є також ефективним інструментом об'єднання лідерів бізнесу та посадовців місцевої влади для створення публічноприватних партнерств, що має позитивний вплив на місцевий діловий клімат та конкурентне становище громади, а також на вирішення інших питань, пов'язаних із рівнем життя всіх громадян. Модель стратегії обирається з урахуванням потреб територіальної громади. Методологія розробки стратегії передбачає використання кількох взаємопов'язаних процедур, зокрема методів стратегічного управління розвитком територіальної громади як територіальної соціально-економічної системи, сукупності процесів (етапів, кроків) при розробленні Стратегії, а також прикладних методик і технік, які застосовуються в тому чи іншому процесі.

Методологія розглядає сталість (сталий розвиток) і соціальну інтеграцію як основні принципи місцевого розвитку, - як це викладено в таблиці 1.

Таблиця 1. Принципи місцевого розвитку

Відповідальне управління навколишнім середовищем та раціональним використанням природних ресурсів	Здорова і справедлива громади
--	--------------------------------------

<ul style="list-style-type: none"> • покращення обізнаності щодо обмежених природних ресурсів та небезпеки для середовища проживання • поліпшення середовища проживання, важливі природні ресурси зберігаються для майбутніх поколінь 	<ul style="list-style-type: none"> • забезпечення різних потреб усіх громадян через сприяння особистому благополуччю та соціальній інтеграції • забезпечення рівних шансів для всіх
Стала економіка	Практика належного управління
<ul style="list-style-type: none"> • створення сильної, динамічної і сталої економіки, яка забезпечує процвітання • створення рівних економічних можливостей для всіх. Екологічні втрати компенсують ті, хто їх спричиняє. Ефективне використання ресурсів стимулюється 	<ul style="list-style-type: none"> • постійне вдосконалення ефективного управління із залученням творчості та енергії громадян

Методологія розробки Стратегії розвитку ґрунтується на твердженні, що реалізація її завдань стане можливою лише за умови об'єднання зусиль виконавців заходів та всіх зацікавлених сторін. У результаті цієї роботи будуть досягнуті визначені цілі, реалізовані спільні проекти, які в цілому забезпечать сталий розвиток громади.

Залучення широкого кола громадян до створення стратегічного плану розвитку ТГ дозволяє, ідентифікувати та знайти прийнятні шляхи усунення проблем громади, забезпечити налагодження діалогу між громадськістю та владою. При цьому однією з основних складових процесу планування є обов'язкова участь у ньому усіх активних та зацікавлених представників громади. Розроблена таким чином Стратегія відображає інтереси усіх громадян, а тому сприймається громадою як «своя». Розроблений разом з громадою Стратегія розвитку незалежно від особистісних якостей керівників, або політичної ситуації спрямовується на покращення стандартів життя, зміцнення місцевої демократії, виховання суспільно-активних громадян – патріотів своєї громади.

Розпорядженням сільського голови від 29 листопада 2019 року №18 була сформована Робоча група з розробки Стратегії розвитку Томашівської сільської територіальної громади до 2027 року в кількості 44 чол. В результаті організованої на високому рівні плідної роботи робочої групи було підготовлено проект Стратегії розвитку Томашівської сільської територіальної громади до 2027 року. Після приєднання до Томашівської сільської ТГ громади чотирьох населених пунктів с. Вільне, с. Юрівка, с. Дорогинка та с. Коціївка було продовжено роботу над написанням даного стратегічного документу. Відповідно до розпорядження сільського голови від 11.03.2021р. №11 було сформовано Робочу групу з доопрацювання розробленого проекту Стратегії розвитку Томашівської сільської територіальної громади до 2027 року, до якої увійшли:

Таблиця 2. Учасники робочої групи з розробки Стратегії

1	Пашун Олена Василівна	Голова робочої групи, голова Томашівської сільської ради
2	Остапчук Анна Сергіївна	Координатор робочої групи, начальник відділу регіонального розвитку, проектно – інвестиційної діяльності та цифровізації
3	Йовенко Олена Василівна	Заступник сільського голови з питань роботи виконавчих органів ради
4	Плуговенко Валентина Василівна	Староста сіл Великі Гуляки, Федорівка, Василівка
5	Цукренко Ніна Анатоліївна	Староста сіл Дідівщина, Деминівка, Вільшанська Нива
6	Воровська Людмила Іванівна	Староста сіл Соснівка, Конопельки
7	Люта Валентина Олександрівна	Староста сіл Пришивальня, Кончаки, Вишня
8	Захарченко Ірина Ігорівна	Староста сіл Вільне, Юрівка

9	Войтенко Вадим Іванович	Староста сіл Дорогинка, Кошіївка
10	Хоменко Василь Володимирович	Начальник відділу культури, молоді, спорту та туризму
11	Остапенко Анастасія Дмитрівна	Начальник відділу соціального захисту населення
12	Хоменко Алла Валентинівна	Начальник відділу земельних відносин, благоустрою та агропромислового розвитку
13	Пахнюк Наталія Вікторівна	Начальник відділу організаційної роботи та документообігу
14	Клочко Олена Володимирівна	Начальник фінансового відділу
15	Халіновська Мар'яна Вікторівна	Начальник відділу освіти
16	Гречанюк Максим Володимирович	Головний спеціаліст (юристконсульт)
17	Константінов Костянтин Сергійович	Головний спеціаліст (проектний менеджер)
18	Кухар Тетяна Миколаївна	Депутат сільської ради
19	Кремсалюк Ірина Петрівна	Депутат сільської ради
20	Даниленко Михайло Олексійович	Депутат сільської ради
21	Шістка Анатолій Володимирович	Депутат сільської ради
22	Кушенко Галина Володимирівна	Депутат сільської ради
23	Присяжний Микола Григорович	Депутат сільської ради
24	Ізвсков Юрій Валентинович	Житель с. Соснівка
25	Білий Володимир Сергійович	Житель с. Дорогинка
26	Ткаченко Олександр Олександрович	Житель с. Кошіївка
27	Ющенко Анна Олександрівна	Житель с. Вільне
28	Амадор Валентина Михайлівна	Житель с. Вільне
29	Сахно Борис Степанович	Член виконавчого комітету

Над проектом документу працювала робоча група з листопада 2019 року до липня 2020 року. В даний період:

- Відбулося 11 відкритих засідань Робочої групи. На відкритих засіданнях працювали представники всіх населених пунктів та залучені експерти;
- Зібрано інформація для соціально-економічного аналізу громади у складі 13 населених пунктів;
- Проведено опитування мешканців (300 анкет) та представників бізнесу Томашівської громади (7 анкет);
- Проведено робочу нараду щодо стратегічного планування за участі представників виконавчого комітету, які входять до складу робочої групи, де було презентовано бачення майбутнього Томашівської громади та матрицю стратегічних цілей;
- З метою залучення всіх зацікавлених сторін у розвитку наших територій та налагодження співпраці, відбувся круглий стіл з керівниками підприємств, що функціонують на території нашої громади. Найголовніший результат - це налагодження діалогу;
- Проведена робота по SWOT-аналізу, а саме проведені опитування в рамках SWOT-аналізу в соціальних мережах;
- На базі зібраної інформації проведено SWOT-аналіз, в рамках якого проаналізовано сильні та слабкі сторони, можливості та загрози;
- Відбулося громадське обговорення SWOT-аналізу на сайті Томашівської сільської ради;
- Виконано аналіз порівняльних переваг, викликів та ризиків;
- Розроблено стратегічне бачення майбутнього Томашівської громади;
- Розроблено матриці цілей: стратегічні цілі, оперативні цілі та завдання;

- Обрано модель моніторингу Стратегії розвитку Томашівської громади

Три засідання робочої групи проходили в приміщенні Томашівської сільської ради, а решта засідань було проведено за допомогою засобів телекомунікаційного зв'язку у форматі онлайн-засідання в зв'язку з пандемію коронавірусної інфекції.

Усі засідання Робочої групи проводилися у відкритому режимі, тому усі бажаючі мали можливість брати участь в розробці Стратегії. Координував роботу та забезпечував технічний супровід, методичне забезпечення, експертний аналіз даних і результатів досліджень, надання консультаційних послуг з питань стратегічного планування та розробки Стратегії:

- Тетяна Тимошенко - представник Київського регіонального офісу U-LEAD з Європою, радник з питань регіонального розвитку

Після установчого засідання робочої групи, яка була створена відповідно до розпорядження від 11.03.2021р. №31, було проведено наступну роботу

- Відбулося 5 відкритих засідань Робочої групи. На відкритих засіданнях працювали представники всіх населених пунктів та залучені експерти;
- Зібрано та оновлено інформація для соціально-економічного аналізу громади у складі 17 населених пунктів;
- Проведено опитування мешканців (57 анкет) та представників бізнесу Томашівської громади (2 анкет) по Вільнянській та Дорогинській сільських радах;
- Проведено робочу нараду щодо стратегічного планування за участі представників виконавчого комітету, які входять до складу робочої групи, де було презентовано доопрацьоване бачення майбутнього Томашівської громади та матрицю стратегічних цілей;
- Проведена робота по SWOT-аналізу, а саме проведені опитування в рамках SWOT-аналізу в соціальних мережах;
- На базі зібраної інформації доопрацьовано SWOT-аналіз, в рамках якого проаналізовано сильні та слабкі сторони, можливості та загрози;
- Відбулося громадське обговорення нового SWOT-аналізу на сайті Томашівської сільської ради;
- Виконано аналіз порівняльних переваг, викликів та ризиків;
- Доопрацьовано стратегічне бачення майбутнього Томашівської громади;
- Уточнено матриці цілей: стратегічні цілі, оперативні цілі та завдання;
- Узгоджено модель моніторингу Стратегії розвитку Томашівської громади

3.КОРОТКА ХАРАКТЕРИСТИКА ГРОМАДИ

Томашівська сільська територіальна громада утворена рішенням сесії № 01/49/VII від 03 квітня 2019 року. Перші вибори відбулися 30 червня 2019 року. До складу громади увійшли 13 населених пунктів: села - Томашівка, Ярошівка, Великі Гуляки, Федорівка, Василівка, Дідівщина, Деминівка, Вільшанська Нива, Пришивальня, Вишня, Кончаки, Соснівка, Конопельки. Адміністративний центр новоствореної ТГ – село Томашівка Фастівського району Київської області. Відповідно до Постанови Верховної ради України від 17.07.2020р. №807-IX «Про утворення та ліквідацію районів» та розпорядження Кабінету Міністрів України від 12.06.2020р. № 715-р «Про визначення адміністративних центрів та затвердження територій територіальних громад Київської області» до складу Томашівської громади приєдналися ще 4 населені пункти: с. Вільне, с. Юрівка, с. Дорогинка, с. Кошіївка.



Карта Томашівської сільської ТГ

Загальна площа території сільської ТГ-261,51 км², населення - 4550 мешканців громади. Середня густота населення 19 чол. на км².

Кількість населення по селам (чол.) станом на 01.04.2021р.:

Томашівка –526 чол.

Ярошівка –320 чол.

Великі Гуляки –478 чол.

Федорівка – 67 чол.

Василівка –3 чол.

Дідівщина –724 чол.

Деминівка –84 чол.
 Вільшанська Нива –5 чол.
 Пришивальня – 218 чол.
 Вишня –9 чол.
 Кончаки –40 чол.
 Соснівка – 552 чол.
 Конопельки –2 чол.
 Дорогинка – 680 чол.
 Кошіївка – 141 чол.
 Вільне – 623 чол.
 Юрівка – 78 чол.

Томашівська сільська ТГ розташована на відстані 68,3 км. від обласного центру м. Київ. На півночі межує з Бишівською громадою Фастівського району районом Київської області, на сході з Житомирською областю.

Таблиця 3 Порівняння громади, району, області

<i>Регіони</i>	<i>Площа, км²</i>	<i>Площа у % до загальної площі/району/області</i>	<i>Населення</i>	<i>Населення у % до загального населення/району/області</i>	<i>Щільність населення</i>
Томашівська ТГ	261,51	14,8/0,93	4550	2,6/0,3	19
Фастівський район	1761,2	14,8	182598	2,6	103
Київська область	28131	0,93	1754284	0,3	62

Інформація про орган місцевого самоврядування

Депутатський корпус громади представлений 21 депутатами.

Таблиця 4 Склад, партійна належність депутатів Томашівської сільської ради

<i>№ п/п</i>	<i>Прізвище, ім'я, по – батькові</i>	<i>Виборчий округ (назва населених пунктів)</i>	<i>Ким висувались</i>
1	Кухар Тетяна Миколаївна	С. Великі Гуляки, с. Василівка, с. Федорівка	ВО «Батьківщина»
2	Лепський Віктор Петрович	С. Великі Гуляки, с. Василівка, с. Федорівка	Безпартійний
3	Прокопенко Олександр Олександрович	С. Великі Гуляки, с. Василівка, с. Федорівка	ПП «Слуга народу»
4	Подгорнов Вадим Володимирович	С. Дідівщина, с. Деминівка, с. Вільшанська Нива	ВО «Батьківщина»
5	Рак Денис Петрович	С. Дідівщина, с. Деминівка, с. Вільшанська Нива	Безпартійний
6	Федорченко Віктор Станіславович	С. Дідівщина, с. Деминівка, с. Вільшанська Нива	Безпартійний
7	Чалий Руслан Васильович	С. Дідівщина, с. Деминівка, с. Вільшанська Нива	Безпартійний
8	Білий Сергій Володимирович	С. Дорогинка, с. Кошіївка	ВО «Батьківщина»

9	Даниленко Михайло Олексійович	С. Дорогинка, с. Кошіївка	Безпартійний
10	Куцюк Віталій Іванович	С. Дорогинка, с. Кошіївка	ПП «Слуга народу»
11	Присяжний Микола Григорович	С. Дорогинка, с. Кошіївка	Безпартійний
12	Єременко Оксана Мар'янівна	С. Томашівка, с. Ярошівка, с. Пришивальня, с. Кончаки, с. Вишня	ВО «Батьківщина»
13	Кремсалюк Ірина Петрівна	С. Томашівка, с. Ярошівка, с. Пришивальня, с. Кончаки, с. Вишня	ВО «Батьківщина»
14	Юхименко Віра Григорівна	С. Томашівка, с. Ярошівка, с. Пришивальня, с. Кончаки, с. Вишня	ПП «Слуга народу»
15	Захарчук Олександр Володимирович	С. Вільне, с. Юрівка	Безпартійний
16	Кушенко Галина Володимирівна	С. Вільне, с. Юрівка	Безпартійна
17	Поярко Василь Олександрович	С. Вільне, с. Юрівка	ПП «Слуга народу»
18	Шістка Анатолій Володимирович	С. Вільне, с. Юрівка	Безпартійний
19	Андрійко Людмила Петрівна	С. Соснівка, с. Конопельки	ПП «Слуга народу»
20	Кожухар Ірина Миколаївна	С. Соснівка, с. Конопельки	Безпартійна
21	Ляшенко Галина Сергіївна	С. Соснівка, с. Конопельки	ПП «Слуга народу»

Склад виконавчого комітету Томашівської сільської ради згідно рішення Томашівської сільської ради від 30 листопада 2020 року №13-01-VIII представлено 17 особами:

1. Пашун О.В. – сільський голова, голова виконавчого комітету;
 2. Юхименко В.Г. – секретар сільської ради, секретар виконавчого комітету;
- Члени виконавчого комітету:
3. Йовенко О.В. – заступний сільського голови з питань діяльності виконавчих органів влади;
 4. Плуговенко В.В. – староста сіл Великі Гуляки, Василівка, Федорівка;
 5. Цукренко Н.А. - староста сіл Дідівщина, Вільшанська Нива, Деминівка;
 6. Люта В.О. – староста сіл Пришивальня, Вишня, Кончаки;
 7. Воровська Л.І. - староста сіл Соснівка, Конопельки;
 8. Амадор В.М. – староста сіл Вільне, Юрівка;
 9. Войтенко В.І. – староста сіл Дорогинка, Кошіївка;
 10. Сахно Б.С. – громадський діяч;
 11. Завістовський В.М. – громадський діяч;
 12. Власенко М.М. – громадський діяч;
 13. Остапенко А.Д. – начальник відділу соціального захисту;
 14. Ключко О.В. – начальник відділу фінансів;
 15. Маруфенко Г.Ф. – в.о. директора КП «Злагода»;
 16. Вітрук І.О. – начальник відділу бухгалтерського обліку та звітності;
 17. Халіновська М.В. – начальник відділу освіти.

Таблиця 5 Структура та чисельність Томашівської сільської ради

№ п/п	Назва структурних підрозділів та керівних посад апарату виконавчого комітету сільської ради	Чисельність працівників
1.	Керівний склад апарату виконавчого комітету	9
1.1.	Сільський голова	1
1.2.	Секретар сільської ради	1
1.3.	Заступник сільського голови з питань діяльності виконавчих органів	1
1.4.	Староста	6
2.	Відділ регіонального розвитку, проєктно - інвестиційної діяльності та цифровізації	3
2.1.	Начальник відділу	1
2.2.	Головний спеціаліст (проєктний менеджер)	1
2.3.	Спеціаліст	1
3.	Відділ організаційної роботи та документообігу	8
3.1.	Начальник відділу	1
3.2.	Головний спеціаліст (юристконсульт)	2
3.3.	Спеціаліст I категорії	4
3.4.	Адміністратор	1
4.	Відділ земельних відносин, благоустрою та агропромислового розвитку	3
4.1.	Начальник відділу	1
4.2.	Головний спеціаліст - землевпорядник	1
4.3.	Спеціаліст	1
5.	Відділ бухгалтерського обліку та звітності	4
5.1.	Начальник відділу (головний бухгалтер)	1
5.2.	Головний спеціаліст (заступник головного бухгалтера)	1
5.3.	Головний спеціаліст	2
6.	Відділ соціального захисту населення	3
6.1.	Начальник відділу	1
6.2.	Головний спеціаліст	2
7.	Служба у справах дітей та сім'ї	2
7.1	Начальник служби	1
7.2.	Головний спеціаліст	1
8.	Державний реєстратор	1

10.	Технічний персонал Прибиральник службових приміщень	1 1
Разом		33

При виконавчому комітеті Томашівської сільської ради створено самостійні відділи:
Фінансовий відділ Томашівської сільської ради
Відділ освіти, культури, молоді, спорту та туризму Томашівської сільської ради

Інформація про об'єднання громадян і засоби масової інформації

На території Томашівської сільської ради діють наступні громадські організації:

1. ГО «Перлина Фастівщини»;
2. ГО «Надії молоді» ;
3. ГФ «Джура»;
4. ГО «Моє рідне село Соснівка».

Засоби масової інформації на території громади не представлені.

Історична довідка

Адміністративний центр новоствореної ТГ – село Томашівка Фастівського району Київської області, розташоване в мальовничому куточку на горбистому лівому березі річки Ірпінь за 18 км на північ від міста Фастова та за 68 км на захід від м. Києва, за 2 км від Томашівки проходить шосе, яке зв'яже Фастів з трасою Київ-Житомир.

Село Томашівка було засноване в другій половині 17 ст. і назване на честь керівника загону повстанців Томаша, який загинув в цих місцях в битві зі шляхтичами. Землі, на яких виникла Томашівка, належали вже в 1580-х рр. Київському православному митрополиту Онисифору Петровичу Дівочому, який отримував із лісових угідь, що знаходилися тут, половину всього того, що вироблялося – з рубки лісу, полювання звіра, виловлювання риби, бджільництва.

В 1596 році ці землі належали вже Києво-Печерській Лаврі, про що свідчить королівська грамота Никифору Туру, Києво-Печерському архімандриту. Потім королівським декретом це помістя перейшло до уніатських митрополитів – Михайла Рогози і його наступників Іпатія Поцея, Вільямина Рутковського, Рафаїла Корсака і Антонія Селяви. Весь цей час землі Томашівки залишались незаселеними.

При Семенові Палієві із помість уніатських митрополитів були вигнані орендарі, і селяни платили податки вже самому Палієві. Свій край, де знаходилась і Томашівка, називав звільненою Україною.

З 1714 по 1795 рік, за виключенням декількох років, коли Томашівку приєднав до себе Романівський староста Штецький, вона знову належала уніатським митрополитам.

Томашівка з 1730 і по 1742 рік була приєднана до Романівського староства. Центром цього староства було с.Романівка на р.Унава. Романівським старостою був тоді Київський каштелян Казимир Штецький. В 1810 році помістя в Томашівці було продано дворянину польського походження Яну Непомуцкому Хоецькому, нащадки якого і володіли нею 117 років, аж до революції.

Спочатку Томашівка складала єдине помістя з Дідівщиною, де була резиденція Хоецького, але 8 серпня 1825 року його сини розділили спадок, і Томашівка дісталась Петру Хоецькому. Через 7 років Петро придбав у свого брата Фелікса Дідівщину, куди переніс із Томашівки свою резиденцію. Спадкоємцем Петра, який отримав і Дідівщину і Томашівку, став його син Еварист, який заснував цукровий завод у Дідівщині. Його син Сигізмунд був останнім володарем Томашівки із роду Хоецьких. На початку 20 ст. Сигізмунд Хоецький побудував новий палац у

Томашівці, за проектом архітектора Валеріана Івановича Куликовського. Палац був побудований в 1910 році в цегляному стилі, своїм виглядом він був схожий на замок з його головною башнею, донжоном і вікном-еркером, що характеризували замкову архітектуру.

У селі знаходилася школа грамоти, в якій навчалися близько 30 дітей, було побудовано млин та кузню.

У листопаді 1917 року в Томашівці організували сільський ревком, який розділив між селянами поміщицьку землю, худобу, інвентар. Вальців млин, рибний став, панський маєток з парком були залишені для громадського користування. У маєтку відкрили хату-читальню, при якій працювали два драматичні гуртки по 30 осіб у кожному, співочий гурток, в якому займалися 70 осіб, та музичний гурток, що налічував 75 осіб.

У 1929 році була створена сільськогосподарська артіль ім. 10-річчя ЛКСМУ; в 1930 році – артіль ім. С.М.Будьонного. У 1958 році ці дві артілі об'єдналися в одну. До них приєднався також колгосп сусіднього села Ярошівка.

У липні 1941 року німецько-фашистські війська окупували село. Приміщення школи перетворили на житло німця Краузе та поліцейську дільницю із 50 осіб. Дуже жорстоким був Краузе у ставленні до селян. На роботу в поле виходили всі. За найменші дрібниці селян били нагайкою. За роботу їм не платили нічого. А все, що родило на полях, вивозили до Німеччини. Жителі села різними способами перешкоджали вивезенню хліба, виводили з ладу техніку, сповіщали партизанів про час відправки з Фастова хліба.

Понад 200 томашівців пішли у партизанські загони, серед них: А.Т.Родина, М.Ф.Родина, Ф.В.Василенко, В.Ф.Нижник, Ф.І.Корнев та інші.

На початку 1942 року професор П.М.Буйко встановив зв'язок з Фастівським підпіллям: вів підготовку партизанських груп, збирав зброю. Сотні молодих людей, яких фашисти гнали до Німеччини, одержали із рук професора фальшиві довідки про хворобу. У червні 1943 р. гестапо розкрило діяльність П.М.Буйка, але він уник арешту. 13 жовтня 1943 року під час надання допомоги партизанам у с. Ярошівка П.М.Буйко був схоплений фашистами. Після дводенних катувань скаліченого професора-партизана разом із трьома іншими партизанами облили бензином і спалили в хаті над р. Ірпінь. Указом Президії Верховної ради СРСР від 07.08.1944 р. П.М.Буйку було присвоєно звання Героя Радянського Союзу. 8 травня 1965 р. біля школи, яка носить його ім'я, було відкрито пам'ятник лікарю-партизану.

У вересні 1943 р. партизани заарештували та розстріляли весь томашівський гарнізон поліції. 19 жовтня 1943 року село було звільнено від окупантів.

Понад 100 томашівців загинули на фронті. Багато односельців нагороджені орденами та медалями.

Дідівщинський старостинський округ

Перша письмова згадка про Дідівщину (попередні назви - Довгосілля, Довгоселиця, Довжик, Дєдово) сягає 12 століття. Дослідник історії Київщини Л.Похилевич так пише про Дідівщину: “ Дідівщина-село, а раніше містечко, розташоване на лівому березі Ірпеня, на кордоні між Сквирським і Васильківським повітами.

Поселення неодноразово було піддано нападам монголо-та-тарських орд, і в результаті одного з таких набігів село було пограбоване та спалене, жителі забрані в полон, а в селі залишився один дід (звідси пішла назва Дідівщина), який довгий час жив сам на згарищі. З часом до села з навколишніх лісів почали повертатись втікачі і на місці згарища відродилось село.

За часів Богдана Хмельницького в селі була окрема Дідівщинська козацька сотня, до складу якої входило чимало мешканців села. З 1594 року село належало Києво-Печерському монастирю, наприкінці 18 ст. ним володів католик Притіца, згодом воно стало власністю князя Григорія Олексійовича Долгорукова, який пізніше продав село дворянину латинського походження Івану Хаєцькому. Місцеві мешканці працювали на цукровому заводі, що був збудований у 1872 році і працював на місцевій сировині, вирощеній на цукрових плантаціях пана Хаєцького. На той час у селі була церковнопарафіяльна школа, існували дві церкви та римо-католицький костел.

Після Жовтневої революції селяни пограбували та зруйнували маєтки поміщика Хаєцького. У 1925 році село ввійшло до складу Фастівського району, у 1929 році селян об'єднали у перший колгосп, у 1930 році було створено ще два, а у 1930 році селяни одержали перші трактори.

У часи війни 284 жителі села пішли на фронт, близько 200 з них загинули. Дідівщину було звільнено від окупантів 8 листопада 1943 р. і почалася відбудова та розбудова села. У 1953 році колгосп збудував власну ГЕС на річці Ірпінь, лінія електромережі сягала 20 км, у 1962 р. село і колгосп приєднали до державної електросистеми.

У 1972 році в селі було відкрито новий Будинок культури, у 1978 році - середню школу та аптеку, у 1984 році новий дитячий садок “Сонечко”.

Великогуляківський старостинський округ

Великі Гуляки (До 1965 р.— Великі Голяки) засноване в середині XV століття. (Історична дата утворення — 1445 рік.)

У липні 1768 року в селі побували козаки Івана Бондаренка, мешканці села брали активну участь у повстанні надвірних козаків.

У 1810 р. князь Григорій Долгорукий, якому належали Дідівщина, Томашівка та Голяки продав їх Катерині Борейковій-Хаєцькій, що мала чотирьох синів. У 1825 р. Голяки дістаються за батьківської спадщини Тадеусу — офіцеру війська польського, маршалку шляхти Сквирського повіту. Останнім володарем села до 1917 року був Казимир Хаєцький якому належало 1307 десятин орної землі, а на луках випасалось 600 голів рисаків англо-арабської породи.

У липні 1861 року у Великих Гуляках відбувся виступ селян проти реформи. В село були послані війська, які придушили виступ, 21 чоловіка покарано.

У 1924 році організовано колгосп імені Ілліча, до якого добровільно вступили 16 сімей. Першим головою правління був обраний Кирило Павлович Шматок.

У 1929 пройшла масова колективізація. У Голяках створено чотири колективних господарства: імені Шевченка (голова — Йосип Павлови Конончук); імені Воровського (голова — Василь Савкович Іваненко); “Радянська нива” (голова — Дементій Єрофійович Босенко); “Нове життя” на хуторі Василівка (голова — Андрій Васильович Лозовіцький). Після постанови уряду “Про укрупнення колективних господарств” усі ці колгоспи були об'єднані в один колгосп — ім.Ілліча.

Під час масової колективізації було позбавлено майна 20 заможних сімей.

В роки голодомору (1932-1933рр.) в селі Великі Гуляки померло 76 чоловік які поховані в брацькій могилі на кладовищі. А в селі Федорівка під час примусової колективізації та штучного голодомору в селі померло 110 жителів.

В роки страшного голодомору в селі з'явилися і репресовані в той час вони називалися “ворогами народу”(6 осіб),

В роки тимчасової німецько-фашистської окупації у селі діяла підпільна комсомольська організація, якою керували А. М. Лазебний і П. П. Поліщук. За бойові заслуги на фронтах Великої Вітчизняної війни 173 чоловіка нагороджено орденами й медалями.

Уродженці села О. Л. Поліщук та І. С. Бондарчук — стали генералами Радянської Армії.

До села з війни не повернулося 114 осіб. За бойові заслуги на фронтах Великої Вітчизняної війни 173 осіб нагороджені орденами та медалями У 1957-1958 роках село Великі Голяки було перейменоване на Великі Гуляки і приєднане до Фастівського району Київської області — зі складу розформованого Корнинського району.

На початку 1990 року колгосп ім.Ілліча реорганізовано, і правонаступниками його стали СТОВ “Мрія” потім ТОВ “Добрий фермер”, які в даний час не функціонують.

У 1936 році громада села приступила до будівництва школи, завершили будівництво у 1938 році.Школа була семирічною до 1951 року. В ній навчалося 200 учнів.На час тимчасової окупації школа не працювала. В її приміщенні було організовано склад , в якому німецькі фашисти зберігали зерно для вивозу в Німеччину. 15 лютого 1944 року село було звільнено від німецьких окупантів і школа відновила свою роботу. На той час в ній навчалось 500

дітей. Навчання проходило у 2 зміни. У 1952 році (за деякими даними у 1951 році) школу реорганізовано у середню десятирічну школу. У 1952 році для учнів із сусідніх сіл при школі було відкрито інтернат. У 1978 році у с. Дідівщині відкрили середню школу, а в с. Великі Гуляки школу реорганізували в неповну середню школу. З 2008 року школа в с. В. Гуляки не працює, діти відвідують школу в с. Дідівщина.

Село Федорівка засноване наприкінці 16 століття за польського пана Казимира Хаєцького, який дав кусок землі над річкою Ірпінь своєму братові. Назвали поселення — Хаївка (тепер це вулиця Кільцева). Село Федорівка належало до Скригалівської сільської ради, а на початку 60-х років 20 століття, відійшло до Великогуляківської сільської ради, розташоване за 5 км. від с. Великі Гуляки

Біля села Федорівка знайдено кам'яні знаряддя праці доби бронзи (2 тис. до н.е)

Село Василівка засноване на початку 17 століття Василем (по-польськи Базиль) Лозовіцьким, якого призначив пан Хаєцький охоронцем лісу. Там він оселився з сім'єю, потім побудував хати своїм синам. Виник хутір Василівка, в народі до цього часу збереглась назва Базилівка - від польського імені Лозовіцького.

Пришивальницький старостинський округ

Село Пришивальня розташоване на мальовничому узвишші правого берегу річки Ірпінь, за 12 км від районного центру м. Фастова. До старостинського округу входять також села Вишня і Кончаки.

У «Сказаннях про населені місцевості Київської губернії» історика Л.І. Похилевича 1864р. міститься інформація, що село Пришивальня – дуже давнє, доказом чому є залишки стародавнього замковища (припустимо часів Київської Русі), з трьох сторін обведеного валом, а з четвертої – глибоким ярмом, по якому тече струмок.

Найбільше відомостей про село пов'язано з відомим політичним і державним діячем козацького періоду полковником Семеном Гурком (Палієм). На початку 80-х років XVII ст. він зі своїми воїнами прийшов на спустошену багаторічними війнами Київщину, осів у Фастові. На одній із зустрічей з козаками він сказав: «Я настановив собі дуже малу справу — заселити Фастівщину козаками і привчати їх до хліборобства та водночас до захисту вітчизни...» Жилося людям на Паліївщині легше, ніж в інших місцях, тому сюди стікалися селяни-втікачі з різних кінців України, Росії, Білорусі, Молдови. Село швидко приростало населенням. Зусиллями С.Палія Фастів стає центром національно-визвольної боротьби, а Пришивальня — одним із вільних козацьких поселень. Зусебіч оточене розкішними лісовими масивами, поселення було обнесене дерев'яними укріпленнями із земляним валом. Вільним воно залишалося завжди, не було володінням жодного поміщика, які утримували навколишні села та землі.

Справжньою історичною перлиною Пришивальні є церква в ім'я великомученика Георгія Побідоносця, що згадується у джерелах з 1746 року, з описом, що вона дерев'яна, з трьома верхами, огорожена частоколом. У XX ст. служив у ній Григорій Радецький, доклав неабияких зусиль для розквіту, огородив добротною ковано-цегляною огорожею, залишки якої збереглися до сих пір. Г.Радецький був розстріляний 1937 року злочинною владою, пізніше повністю реабілітований, дерев'яна церква згоріла вщент у 80-х роках минулого століття. Але вона існує досі, відбудована на старому фундаменті у 2011-2016 рр. зі збереженням історичного вигляду.

У радянські часи в Пришивальні створена сільська рада. Після війни, у 1945 році, в селі створився колгосп «Прогрес», згодом ставши у Київській області одним із найкращих господарств за показниками у зерновому, молочному виробництві та з врожайності цукрових буряків. Голова колгоспу І. Й. Завістовський і найкращі працівники галузей с/г виробництва були удостоєні високих державних нагород. За радянських часів у селі розвивалися освіта, медицина і культура. Перша початкова школа організована у 1919 році, а в 1922-му збудоване нове шкільне приміщення. У 1930-му школа реорганізована у неповну середню. З відомостей 1971 року у селі була восьмирічна школа, бібліотека, клуб, діяв ФАП та пологовий будинок.

Соснівський старостинський округ

На території с. Соснівка ще в кам'яному віці існувало слов'янське поселення. Про це свідчать знайдеш учнями рубила, черенки, сокири та уламок човна. В документі "Фастівський

декант" (1746 р.) про церкву с. Вільшка зазначено: "Село Соснівка розміщене в 5-ти верстах від с. Вільшка і зараховане до вільшанського приходу. Через село протікає річка Ірпінь, в яку впадають три струмки з лівого боку, які витікають із сіл Козичанка і Вільшка. Назва села походить від соснового лісу, який оточував його, та соснового мосту, прокладеного через притоку Очеретянку. В селі церкви не було, відтак віряни відвідували церкву в с. Вільшка. Церква носила назву святого Миколая, священиком був Андрій Дичковський. Важливу цінність церкви складала ікона святителя Миколая, яку дуже цінили навколишні жителі.

У документі "Дело по Указу правительственного сената № 122 об имени помещицы Харлинской" нач. 24 января 1839 г., оконч. 2 мая 1841 г.," йдеться, що нерухоме помістя належало поміщикам Антону і Томашу Харлінським і частина того помістя Олександру Павші, колишньому бунтареві. По смерті Антона Харлінського в 1870 р. намісники його і брат Томаш, дід і мати Павші вступили в 1801 р. намісницькі права свої на маєток. Леону Харлінському зроблено поблажку, за що він дав грошову нагороду діду і матері Павші. Тільки одна з намісників Антона внучка Жоховська, не бажаючи грошової винагороди, яка тій належала 1/14 частини помістя, а попросила виділити її натурою. Отже, з помістя Харлінського як нагороду було виділено із с. Соснівка в державу 148 осіб, які раніше належали учаснику повстання Павші, його помістя було конфісковане. Частина с. Соснівка в 1858 р. перейшла у володіння Крижанівського. Під час володіння с. Соснівкою Крижанівським селяни обмолочували хліб з певними нормами.

У період революції 1917 р. тихе життя маленького села було порушено арештами та висилками до Сибіру. За несплату податків хату А.С. Берегового оцінено в 100 крб., а господаря вигнано з неї. Згодом з цієї хати в 1939 р. збудовано сільську раду, а нині знаходяться бібліотека і медпункт.

На початку 1920 р. в с. Соснівка встановлено радянську владу та ревком на чолі з М.С. Брущенком. У 1922 р. утворено сільську раду, головою якої був Я. Борушенко

У 1930-1931 рр. утворено Соснівську семирічну школу, першим директором якої був Г.П. Овсієнко. Першим головою сільської ради був П.Т. Убоженко (1920-1927 рр.). Соснівською трагедією називають ті дні, коли у Велику Вітчизняну війну школа була німецькою казармою. Одного дня фашисти зігнали до неї безневинних людей з підозрілими прізвищами. Заставили їх викопати під вікнами учительської собі ями. Потім у малому корпусі мучили людей і били. Їх розстріляли під стіною школи. Коли розпочалася Велика Вітчизняна війна, сотні соснівців виступили на захист Батьківщини. Захопивши село, фашисти перетворили кар'єри на концтабори, куди зганяли з багатьох сіл комуністів, примушуючи їх працювати до повного виснаження. У 1942 р. розстріляно П.М. Поповича - організатора ТОВ "Світанок". Населення брало участь у боротьбі з фашистами. Старожили згадують, що яма ще три дні дихала, але забрати поранених не дали. А вже через декілька днів у село прийшли радянські воїни і перепоховали загиблих у братській могилі. В пам'ять загиблих воїнів у центрі села височить пам'ятник. 10 листопада 1944 р. село визволено від німецько-фашистських загарбників. За спогадами старожилів, саме в цей день, коли люди приготувалися до храмового свята, вулицями села вели полонених німців. Свято визволення співпало з храмовим святом села.

У 1990 р. межі села розширено і побудовано 90 будинків для людей, потерпілих внаслідок аварії на ЧАЕС. Окрасою села є сама природа - горбистий ландшафт, ставки, озера, ліс та річка Ірпінь, яка є правою притокою Дніпра.

Дорогинська сільська рада

За легендою на чудових багатих землях поселився козак Дорош, звідки і пішла назва. Спочатку село називалось – Дорошинка, а потім Дорогинка. За археологічними розкопками, які проводились в 1986-1987 роках інститутом археології село існувало ще XII столітті. Але розміщене було в іншому місці – цю місцевість сучасні жителі називають « селищем». Перші писемні відомості про село знаходимо в матеріалах «Архива Юго-Западной России», 1876 рік, де офіційно згадується що вже в 1593 році в урочищі було поселення під назвою «Дорогинка». В селі нараховувалось 60 дворів, жителів було 817 чоловік. У 1593 році селяни займались переважно землеробством, переважали озимі, займались городництвом, садили картоплю, сіяли льон, коноплі, кукурудзу, буряк, садили цибулю.

В 1600 році в селі була побудована Свято-Михайлівська церква – сама найстаріша в Україні. Її реставровано і перенесено в музей під відкритим небом в Пирогово.

До 1871 року жителі села були кріпаками підполковника Лисенка, а після його смерті належали Вірі Контович та її чоловіку Арнольду Роберту.

До кінця XIX ст.. населення Дорогинки було майже неписьменним. У селі діяла церковнопарафіяльна трикласна школа. У школі працював один учитель. Всі три класи навчалися в одній кімнаті.

Населення Дорогинки брало активну участь у революційних подіях 1905-1907 років. У 1907 році уїздна земська управа запланувала побудувати однокласну школу. В наступному 1908 році на добудову Дорогинської школи в проектно-кошторисній документації було заложено 4250 карбованців. Незабаром серед села з'явився одноповерховий цегляний будинок школи. Будівництво другого приміщення розпочалось у 1909-1910 роках. Перша світова війна все зупинила. Добудували школу вже у 1926 році.

Після 1917 року в селі працювала школа, бібліотека, клуб, Фап. Перші органи радянської влади були створені у 1918 році. У 1919-1920 роках організовано комнезам. Пізніше на території села було створено три колгоспи: ім. Кірова, «Ленінський шлях», «8 Березня».

У 1941 році Дорогинську семирічну школу закінчило 70 учнів, одразу після випускного балу майже всі юнаки пішли добровольцями на війну.

Під час окупації школа була пограбована. Діти не навчались. На території школи гітлерівцями було закатовано Лукію Антонівну Педченко, Василя Задорожного, Марію Титівну Сьомкін. У 1942 році в Дорогинці засновано лісництво.

У 1943 році діяла антифашистська група партизан під командуванням Героя Радянського Союзу А.С.Грисюка. Велику допомогу подавали жителі села партизанам, які діяли в дорогинських лісах. Піонерки Віра Петрівна Ніконенко та Надія Іванівна Даниленко були зв'язківцями. Після війни мешканці села почали відбудовувати зруйноване господарство. Після війни директором школи працювала Віра Михайлівна Педченко. У 1965-67 роках в Дорогинській восьмирічній школі навчалось 177 учнів.

У 1986 році після Чорнобильської катастрофи розпочинається будівництво селища для переселенців із 30-км зони. У Дорогинці була залучена будівельна організація Вінницької області, яка за три місяці спорудила 45 будинків, куди були переселені 68 сімей \ 123 особи \ із села Терехів Чорнобильського району. У цьому році під чорнобильську програму розпочато будівництво лазні, школи, їдальні, побут комбінату, фапу.

Село Кошіївка підпорядковане Дорогинській сільській раді. Розташоване за 3 км від села Дорогинка. Село розташоване над річкою Унавою, біля річки Ірпінь, перед віковичними лісами, серед яких Чернечий ліс. Заснування села відноситься часів Київської Русі. Підтвердженням цього є археологічні знахідки. З інших джерел відомо, що заснування Дорогинки і Кошіївки відноситься до початку XIV ст., а точніше – 1457 років. Кошіївці брали участь в партизанському русі під час війни.

До 1917 року в селі була церковно-приходська школа. Після Жовтневої революції в селі працювала школа, клуб, медпункт. У Кошіївці колгосп утворився в 1929 році під назвою «Нове життя», пізніше перейменований на ім. Якіра, а в 1937 році перейменовано на колгосп «20- річчя Жовтня». В 1957 році колгосп та сільська рада об'єдналися з Дорогинкою.

Вільнянська сільська рада

Село Вільне розташоване в долині річки Волошка, яка впадає в річку Ірпінь. В давнину село звалось Вульшка (мала або пуста Вульшка) по розповідях старожилів, було спалене і спустошене двічі поляками. Назва села пішла від слова «вільхи», якої багато росте по берегах річки.

Перша згадка про село в документах датується 18 лютого 1636 року, коли пан Самуель Харлінський повернув пану Олександру Зиховському (Жуковському) заставу 3000 злотих за села Соснівку і Вольшку.

В селі жили виключно хлібороби. Селяни сіяли всі культури зернових, окрім пшениці. Середній урожай не перевищував 20-25 пудів з десятини. А коли посіви гинули від морозу чи

граду починався голод. Щоб вийти з біди, люди продавали поміщикам свою землю і силу. Село зразу було не велике, а пізніше стало більше поселятись людей.

В селі була капличка, пізніше була збудована церква воїнами Семена Палія, який в той час перебував на території села.

Село Вульшка належало Бишівському помістю до 1843 року. В 1843 році в селі оселився Гаврило Крижанівський, який купив село у поміщиків Харлінських.

Крижанівський мав четверо синів, але помістя розділив між двома старшими синами. Поступово село занепадало, хоча земля була непоганою для землеробства. Землі в пана було 600 десятин. Діти Крижанівського продали село Вульшку генерал-майору Кашньову в 1876 році, який володів селом до 1900 року.

Після 1900 року генерал-майор Кашньов продав село і землі пану Дем'яновському. В селі був млин, який був побудований ще за поміщика Крижанівського. Дем'яновський збудував ще й вітряк. Млин Дем'яновський здав в оренду Бодрицькому Михайлу. Коли помер пан Дем'яновський, пані Дем'яновська продала землю Зеленському і частину купив Стратон, а також Дем'яновський ліс. Федір Степаненко і пан Маник купили землю у пана Зеленського.

Селяни переходили від одного пана до іншого. Працювати ставало дедалі важче. Коней було мало, більше було волів. Кормів було мало, худоба була безсильна. Основними знаряддями праці були: рало, ступа, битниця, терниця для мішання конопель, прядка, верстат для ткання полотна. Одяг у селян був з саморобної тканини-полотна, яке самі ткали. Також пряли вовну і ткали самі сукно, з якого шили світи. Хати селян були дерев'яні з солом'яною стріхою, з маленькими вікнами. Світили в хатах вуглиною, лосем, олією. В хаті бідняка, крім стола, лави і дерев'яного полу (де спала вся сім'я) нічого не було. Над сіньми в хаті не було стелі, а через малі вікна світла в хаті було мало. Так і проходило життя в злиднях, темноті, непосильній праці, яка приносила не достаток, а злидні.

Пані Дем'яновська подарувала урочище Крушняки – громаді для випасу худоби. В селі були чумаки, які їздили в Крим по сіль. Це Петровський Дем'ян, Коваль Тиміш, Сергієнко Іван, які мали по два вози – лозові мажі, воловою шкірою обшиті і зверху сіль вкривали великою воловою шкірою. Їздили волами по 6-8 волів, яких запрягали в дві упряжки. Чумака Сергієнко Івана на степу продав свого сина в турецьку неволю за мазницю грошей.

В селі була корчма. Селяни топили своє горе в горілці. В 1903 році селяни підпалили млин і корчму панові. Пізніше громада побудувала нову корчму.

Двічі лютувала епідемія тифу, іспанки. Ніколи не виводилася віспа, кір, скларлатина, малярія та інші хвороби. Лікарів у селі не було, а людей лікували бабки-шептухи, знахарки. Хворі люди не лікувались, в селі була велика смертність, особливо серед дітей.

Школи до 1880 року в селі не було. В 1880 році була збудована школа на кошти багатіїв. В школі навчались діти багатих і тільки хлопчики. Тут було чотири класи і називалась вона церковно-приходська школа. Учив дітей дяк Гуронда. Навчання в школі було тяжким. Вчили тільки молитви, якщо учень не знав на пам'ять молитви, його били або ставили на коліна. В селі до 1917 року було дуже мало грамотних селян. В 1917 році всіх чоловіків забрали на війну з німцями. В селі залишився тільки один дід Рябчук Дмитро, який умів трохи писати і читати. До нього приходили всі жінки, щоб він прочитав їм листи і написав.

В 1917 році землю поміщика Манича було розподілено між бідними селянами. В роки громадянської війни селом проходили петлюрівці, деніківці, загони Богатиренка, Гайового, Зеленого. Розповідав Степан Овсійович Трегубенко, що за тиждень багато разів мінялася влада в селі. За селом були порубані на куски два більшовики. Степан Овсійович служив у радянській армії з 1917 року. Разом з жителем хутора, який розміщений за річкою під лісом (називається він зараз «Нива») Лепським Ничипором, бачили В. І. Леніна в 1920 році.

В 30-ті роки, в період колективізації України радянською владою, в селі ще зберігався фермерський принцип оброблення землі з найманою працею. Так перед в'їздом у Вільно, зі сторони села Соснівка, розміщувалось угіддя Павла Зуєва що мав наймитів, землю та худобу. Примітно що гора де мешкала його родина й досі, хоч і не офіційно, називається - Зуєва. Але з розширенням насильницької колективізації, закріпленої голодомором, фермерство було повністю винищене. Під час Голодомору в 1933 р. від голоду померли 45 односельчан.

12 липня 1941 року в село вдерлися окупанти. Біля школи загинув увесь сад, німці машинами й кіньми знищили його. Віроломний безлад нацистських загарбників порушив мирну працю, мирне життя радянських людей. Як хижі звірі хапали все, що знаходили в селян: свиней, корів, гусей, курей, яйця, молоко. В школі поставили коней, сад біля школи знищили, тин спалили, шкільне знаряддя побили, в портрети стріляли, меблі спалили. В селі були обрані поліцаї, староста. Німці в селі не стояли довго, переїхали в Бишів, де була комендатура. Дуже часто німці з'являлись у селі. Багато чоловіків села були мобілізовані в ряди Радянської Армії, а хто залишився дома допомагав партизанському загону, який був розміщений в лісах навколо села.

Після війни колгоспники взялися за відбудову зруйнованого господарства. Розпочалася підготовка до відкриття навчання в школі. Навчання почалося в грудні 1943 році. Колгосп став називатися «ім. Чапаєва», а село 1947 року за Указом Президії УРСР, було перейменовано «з Вульшки» на село Вільне Бишівського району.

В 1944 році грошові прибутки колгоспу ім. Чапаєва становили 152671 карбованців. Великої рогатої худоби було 127 голів, в тому числі 4 корови. Середня врожайність зернових за 1 га становила 5 ц. Сільгоспмашин, інвентаря не було, окрім 24 возів і 8 коней. Головою колгоспу ім. Чапаєва був: Іван Петрович Кравченко – інвалід Другої Світової війни. В 1967 році бібліотека села Вільного налічувала 4 300 книг, в читачів 300. Зведено Будинок культури на 250 місць. За десять років в селі збудовано 53 будинки на фундаментах і покритих не соломною, а шифером або залізом. Село електрифіковано і радіофіковано. Колгоспники отримують хорошу зарплату, мають 65 телевізорів, 72 пральні машини, мотоцикли, веломашини майже в кожній хаті.

У 1948 р. Олександр Коваль, житель Вільного, одержав орден Леніна за досягнення в садівництві.

У 1969 р. діюче в селі господарство ім. Чапаєва перейменовано у колгосп ім. Щорса.

У 1972 р. було створено Вільненську сільську раду. Першим її головою був Анатолій Якович Осінський, секретарем - Катерина Григорівна Стеценко.

З червня по вересень 1986 року в селі було споруджено 156 нових садиб. Збудовано в надзвичайно короткий термін. Про це свідчить знайдений гранітний камінь з написом: "У будівництві села Вільне брали участь будівельники Ровенської, Тернопільської і Волинської областей, червень – вересень 1986 року. У цьому ж році побудовано дитсадок, ФАП та комплекс споруд.

У 1991 р. у Вільне було підведено воду і газ. Внесок у газифікацію села зробили голова колгоспу ім. Щорса Петро Семенович Бендовський та сільський голова Іван Тимофійович Хижняк.

30 вересня 1995 року світла простора нова школа зустріла своїх господарів та численних гостей теплом і затишком.

4 січня 1996 року в селі Вільне відкрилась Свято-Миколаївська церква у приміщенні старої школи.

Коротка характеристика області та району

Київська область як адміністративно-територіальна одиниця в складі України утворилась 27 лютого 1932 року. Вона розташована на півночі України в басейні середньої течії Дніпра. Київщина займає площу 28,1 тис. км² (без м. Києва), що становить 4,7 % площі України (з м. Києвом – 28,9 тис. км²). Центром Київської області є столиця України місто Київ. Рельєф Київської області рівнинний із загальним похилом до долини Дніпра. На Київщині проводиться розробка, в основному, будівельних мінеральних матеріалів: граніту, гнейсів, каоліну, глини, кварцового піску. Є невеликі поклади торфу. Київщина – одна з провідних областей України. В регіоні зосереджена велика кількість промислових підприємств, об'єктів комунального господарства, магістралі міжнародного та загальнодержавного значення. Площа земель водного фонду в Київській області становить – 232,6 тис.га (8 % від загальної площі території 28,9

тис.км²). В тому числі під річками та струмками 10 тис га, під водосховищами з озерами та ставками – 158,4 тис. га, болотами – 50 тис. га. Площа сільськогосподарських угідь становить 1658,9 тис. га, або 58,9 % від загальної площі області. Розорюється 1353,7 тис. га земель, що дорівнює 48,1 % загальної площі області та 81,4 % сільськогосподарських угідь.

Фастівський район — район в Україні, в Київській області . Утворений у 2020 році. До складу району входять 9 територіальних громад. Район створено відповідно до постанови Верховної Ради України № 807-ІХ від 17 липня 2020 року. До його складу увійшли: Боярська, Фастівські міські, Калинівська, Кожанська, Глевахівська, Чабанівська селищні, Бишівська, Гантенська, Томашівська сільські територіальні громади. Раніше територія району входила до складу Васильківська, Києво-Святошинського, Макарівецького, Фастівського районів, ліквідованих тією ж постановою. Фастівський район розташований в межах Придніпровської височини, у західній частині Київської області, межує на півночі з Бучанським районом, на сході — з Обухівським, на півдні- з Білоцерківським, на заході — Житомирською областю. Загальна територія Фастівського району становить 1761,2 км² з населенням 182,6 тис. чоловік. Адміністративний центр: м.Фастів. Сприятливе поєднання кліматичних і географічних умов Фастівщини, її працьовиті люди, історія та традиції краю відкривають широкі можливості для розвитку агропромислового комплексу району. Ґрунтовий покрив представлений, в основному, чорноземами – 43% та підзоленими ґрунтами. З корисних копалин можна виділити граніти, глини, суглинки, торф і пісок. На території Фастівського району розташовані основні підприємства: ДП ЗАТ «Оболонь «Пивоварня Зіберта», ВАТ «Факел», ТОВ «Компанія «Юнівест Маркетинг», завод «Алюмінієва Мода Третього Тисячоліття», ПАТ «Київський дослідно-механічний завод»

Економіка Томашівської сільської ТГ інтегрована в економіку Фастівського району та економіку Київської області в цілому, оскільки економічна діяльність в громаді відповідає основним складовим економіки району та області, а саме розвинуто сільське господарства та промисловість. Завдання щодо раціонального використання та відновлення природно-ресурсного потенціалу Київщини полягають у зменшенні ресурсовитратності виробництва, розвитку екологічно збалансованих промисловості та сільського господарства, зниженні ризиків забруднення навколишнього середовища.

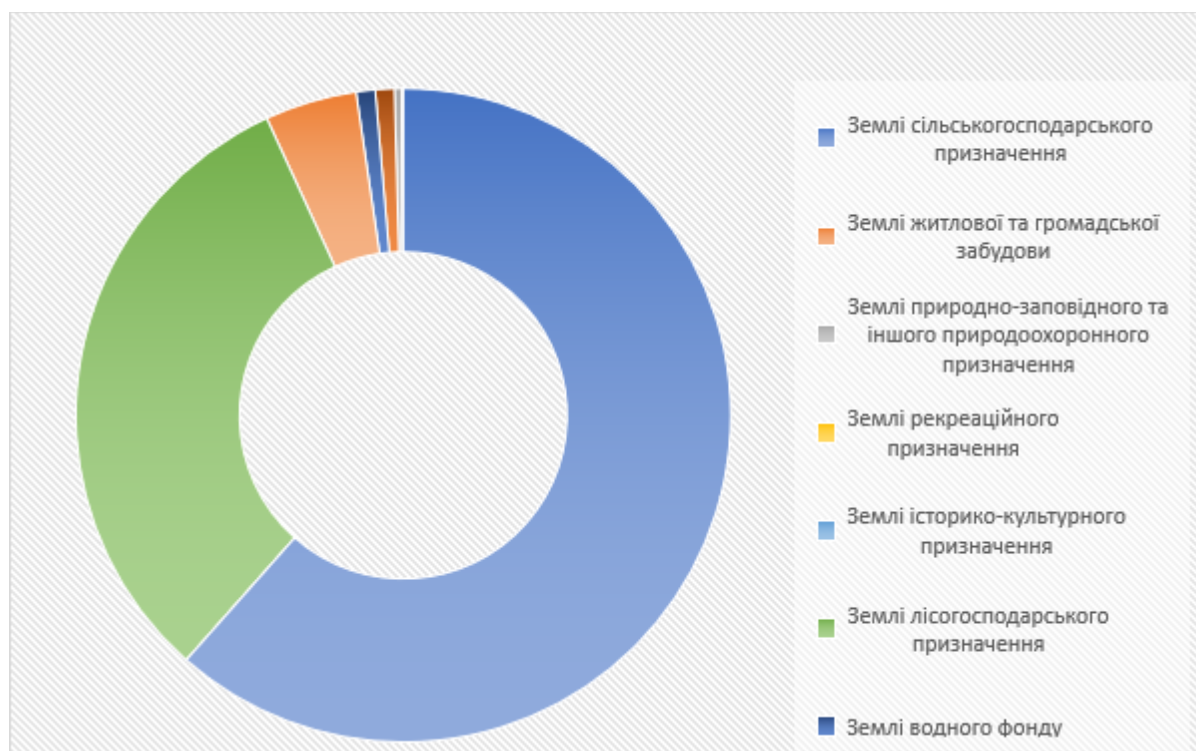
Земельні ресурси і територія громади

Земельні ресурси громади складають 26151,0 га, з них :

Таблиця 6 Структура земель громади

№з/п	Структура земель	Площа, га	Відсоток від загальної площі
	Всього земель у тому числі:	26151	100
1.	Землі сільськогосподарського призначення	16091,926	61,5346
2.	Землі житлової та громадської забудови	1187,058	4,5392
3.	Землі оздоровчого призначення	-	-
4.	Землі природно-заповідного та іншого природоохоронного призначення	90,2	0,3449
5.	Землі рекреаційного призначення	23,0414	0,0881
6.	Землі історико-культурного призначення	0,1953	0,0007
7.	Землі лісгосподарського призначення	8267,888	31,6160
8.	Землі водного фонду	245,9747	0,9406

9.	Землі промисловості, транспорту, зв'язку, енергетики, оборони та іншого призначення	244,718	0,9358
----	---	---------	--------



Таблиця 7 Порівняльні дані структури земельного фонду

<i>№з/п</i>	<i>Структура земель</i>	<i>Площа в Томашівській сільській ТГ, га</i>	<i>Відсоток від загальної площі Фастівського району</i>	<i>Відсоток від загальної площі Київської області</i>
	Всього земель у тому числі:	26151	14,8	0,93
1.	Землі сільськогосподарського призначення	16091,926	15,2	0,96
2.	Землі житлової та громадської забудови	1187,058	12,9	0,75
3.	Землі оздоровчого призначення	-	-	-
4.	Землі природно-заповідного та іншого природоохоронного призначення	90,2	6,8	0,36
5.	Землі рекреаційного призначення	23,0414	10,53	2,1
6.	Землі історико-культурного призначення	0,1953	30	0,07
7.	Землі лісгосподарського призначення	8267,888	25	1,3
8.	Землі водного фонду	245,9747	10,5	0,5
9.	Землі промисловості, транспорту, зв'язку, енергетики, оборони та іншого призначення	244,718	10,9	0,5

Найбільший відсоток від земельного банку складають землі сільськогосподарського призначення – 16091,9 га. Землі сільськогосподарського призначення обробляють компанії «Аграрні системні технології», ТОВ «Нагро-Україна», СТОВ «Зоря», ПП «Альтернатива-Новий дім», ТОВ «Хорс-КЛМ», ТОВ «Агроленд», ТОВ «Український сад», ФГ «Вартазем», СФГ «Світанок», ПСП «Шевченківське». Основним видом діяльності є вирощування зернових культур і насіння олійних культур. Наступною за розміром категорією земель є землі лісгосподарського призначення – 8267,888 га, які закріплені за ДП «Фастівське лісове господарство» та ДП «Макарівське лісове господарство». Промисловість Томашівської СТГ зосереджена в с. Томашівка, с. Дорогинка та частково в с. Соснівка.

Містобудівні документи

Основною умовою сталого розвитку Томашівської сільської ТГ є розробка генеральних планів та планів зонування населених пунктів, оновлення технічної документації з нормативно-грошової оцінки земель та проведення інвентаризації земель.

Станом на 2021р. наявні наступні містобудівні документації:

1. Розроблена та затверджена містобудівна документація «Генеральний план с. Томашівка Фастівського району Київської області»;
2. Розроблена та затверджена містобудівна документація «Генеральний план с. Ярошівка Фастівського району Київської області»;
3. Розроблена та затверджена містобудівна документація «Генеральний план с. Дідівщина Фастівського району Київської області»;

4. Розроблена та затверджена містобудівна документація «Генеральний план с. Деминівка Фастівського району Київської області»;
5. Розроблена та затверджена містобудівна документація «Генеральний план с. Вільшанська Нива Фастівського району Київської області»;
6. Розроблена та затверджена містобудівна документація «Генеральний план с. Кончаки Фастівського району Київської області»;
7. Розроблена та затверджена містобудівна документація «Генеральний план с. Дорогинка Фастівського району Київської області»;
8. Розроблена та затверджена містобудівна документація «Генеральний план с. Кошіївка Фастівського району Київської області»;
9. Розроблена та затверджена містобудівна документація «План зонування території с. Томашівка Фастівського району Київської області»;
10. Розроблена та затверджена містобудівна документація «План зонування території с. Ярошівка Фастівського району Київської області»;
11. Розроблена та затверджена містобудівна документація «План зонування території с. Дідівщина Фастівського району Київської області»;
12. Розроблена та затверджена містобудівна документація «План зонування території с. Деминівка Фастівського району Київської області»;
13. Розроблена та затверджена містобудівна документація «План зонування території с. Вільшанська Нива Фастівського району Київської області»;
14. Розроблена та затверджена містобудівна документація «План зонування території с. Дорогинка Фастівського району Київської області»;
15. Розроблена та затверджена містобудівна документація «План зонування території с. Кошіївка Фастівського району Київської області»;
16. Розроблена та затверджена містобудівна документація «Детальний план території в с. Федорівка, вул. Кооперативна»;
17. Розроблена та затверджена містобудівна документація «Детальний план території в с. В. Гуляки, вул. Шевченка, 28а»;
18. Розроблена та затверджена містобудівна документація «Детальний план території в с. Пришивальня, вул. Набережна»;
19. Розроблена та затверджена містобудівна документація «Детальний план території для експлуатації основних, підсобних та допоміжних будівель та споруд підприємства, що пов'язані з користуванням надрами філії “Соснівський гранітний кар'єр” ТОВ “Енергетична група” в межах Соснівської сільської ради Київської області.»;

Дані містобудівні документації дозволяють визначити території для містобудівних потреб з урахування державних, громадських і приватних інтересів, територій пріоритетного розвитку (інвестиційно - привабливих), а також обґрунтування рішень щодо розподілу території за видами та режимами переважного використання, пропозицій щодо змін адміністративно- територіального устрою та меж населених пунктів.

Станом на 2021р. наявні наступні землепорядні документації, а саме оновлені технічні документації з нормативно-грошової оцінки населених пунктів:

1. Розроблена та затверджена документація з нормативно-грошової оцінки с. Конопельки Макарівського району Київської області;
2. Розроблена та затверджена документація з нормативно-грошової оцінки с. Соснівка Макарівського району Київської області;
3. Розроблена та затверджена документація з нормативно-грошової оцінки с. Великі Гуляки Фастівського району Київської області;
4. Розроблена та затверджена документація з нормативно-грошової оцінки с. Василівка Фастівського району Київської області;
5. Розроблена та затверджена документація з нормативно-грошової оцінки с. Вільшанська Нива Фастівського району Київської області;

6. Розроблена та затверджена документація з нормативно-грошової оцінки с. Федорівка Фастівського району Київської області;
7. Розроблена та затверджена документація з нормативно-грошової оцінки с. Дідівщина Фастівського району Київської області;
8. Розроблена та затверджена документація з нормативно-грошової оцінки с. Деминівка Фастівського району Київської області;
9. Розроблена та затверджена документація з нормативно-грошової оцінки с. Пришивальня Фастівського району Київської області;
10. Розроблена та затверджена документація з нормативно-грошової оцінки с. Кончаки Фастівського району Київської області;
11. Розроблена та затверджена документація з нормативно-грошової оцінки с. Вишня Фастівського району Київської області;
12. Розроблена та затверджена документація з нормативно-грошової оцінки с. Томашівка Фастівського району Київської області;
13. Розроблена та затверджена документація з нормативно-грошової оцінки с. Ярошівка Фастівського району Київської області;
14. Розроблена та затверджена документація з нормативно-грошової оцінки с. Дорогинка Фастівського району Київської області;
15. Розроблена та затверджена документація з нормативно-грошової оцінки с. Кошіївка Фастівського району Київської області;
16. Розроблена та затверджена документація з нормативно-грошової оцінки с. Вільне Макарівського району Київської області;
17. Розроблена та затверджена документація з нормативно-грошової оцінки с. Юрівка Макарівського району Київської області;

Дані землевпорядні документації дозволяють провести визначення розміру земельного податку, державного мита при міні, спадкуванні та даруванні земельних ділянок згідно із законом, орендної плати за земельні ділянки державної та комунальної власності, втрат сільськогосподарського і лісогосподарського виробництва, вартості земельних ділянок площею понад 50 гектарів для розміщення відкритих спортивних і фізкультурно-оздоровчих споруд, а також при розробці показників та механізмів економічного стимулювання раціонального використання та охорони земель.

Станом на 2021р. наявні наступні землевпорядні документації, а саме проекти землеустрою щодо встановлення (зміни) меж адміністративно-територіальних утворень:

1. Розроблений та затверджений проект землеустрою щодо встановлення (зміни) меж с. Ярошівка та с. Томашівка;
2. Розроблений та затверджений проект землеустрою щодо встановлення (зміни) меж с. Дорогинка та с. Кошіївка.

Виконується розроблення містобудівної документації «Генеральний план с. Соснівка Макарівського району Київської області» та «Генеральний план с. Конопельки Макарівського району Київської області», що дозволить визначити території для містобудівних потреб з урахування державних, громадських і приватних інтересів, територій пріоритетного розвитку (інвестиційно - привабливих), а також обґрунтування рішень щодо розподілу території за видами та режимами переважного використання, пропозицій щодо змін адміністративно- територіального устрою та меж населених пунктів.

Природні ресурси

Томашівська сільська ТГ має значний природно-ресурсний потенціал. Тут знаходяться розвідані родовища гранітів для виробництва щебеню та родовища будівельного піску, які враховані Державним балансом запасів корисних копалин. В геоструктурному плані територія громади відноситься до північно-східного схилу Українського кристалічного щита. Ґрунтовий покрив представлений чорноземами опідзоленими та лісовими ясно-сірими, сірими й темно-сірими опідзоленими. Томашівська сільська ТГ за умовами рельєфу

є слабкохвилястим лесовим плато. На території громади розташований об'єкт природо-заповідного фонду - «Урочище «Кончаки» - гідрологічний заказник місцевого значення. Заказник розташовується в межах Снітинського лісництва ДП «Фастівське лісове господарство» на території Дідівщинської сільської ради Фастівського району. Об'єкт займає площу 72 га. Ділянка має гідрологічну цінність, оскільки розміщена в заплаві р. Ірпінь. Тут переважають вільхові насадження з густим покривом, де домінують угруповання осок. На території заказника зростають лікарські рослини, а також пальчатокорінник травневий, занесений до Червоної книги України. Є значні лісові ресурси - лісові надсадження, які складають 31,6% від загальної площі Томашівської громади. Річки, що протікають по території сільської ради (Ірпінь, ліві притоки р. Ірпінь: Свинарийка, Сивка, Жарка), належать до басейну Ірпеня.

Кліматичні умови

Клімат ТГ помірно континентальний без різких коливань температури, сприятливий для організму людини з досить теплим літом та помірно холодною зимою. Середньорічна температура повітря становить $+6,7^{\circ}$, найхолоднішого місяця січня ($-6,2^{\circ}$), а найтеплішого місяця (липня) — $(+19,1^{\circ})$. Від цих середніх багаторічних показників в окремі роки спостерігаються відхилення.

Тривалість безморозного періоду, досягає в середньому 160—170 днів, а вегетаційний період продовжується з другої декади квітня до третьої декади жовтня. Цих природних факторів достатньо для вирощування районованих сільськогосподарських культур та багаторічних насаджень. Середньорічна сума опадів становить 560 мм, але розподіл їх по місяцях року рівномірний. Найбільша кількість опадів випадає в липні (77 мм). В посушливі роки особливо мало опадів випадає в травні, що пагубно впливає на сходи рослин.

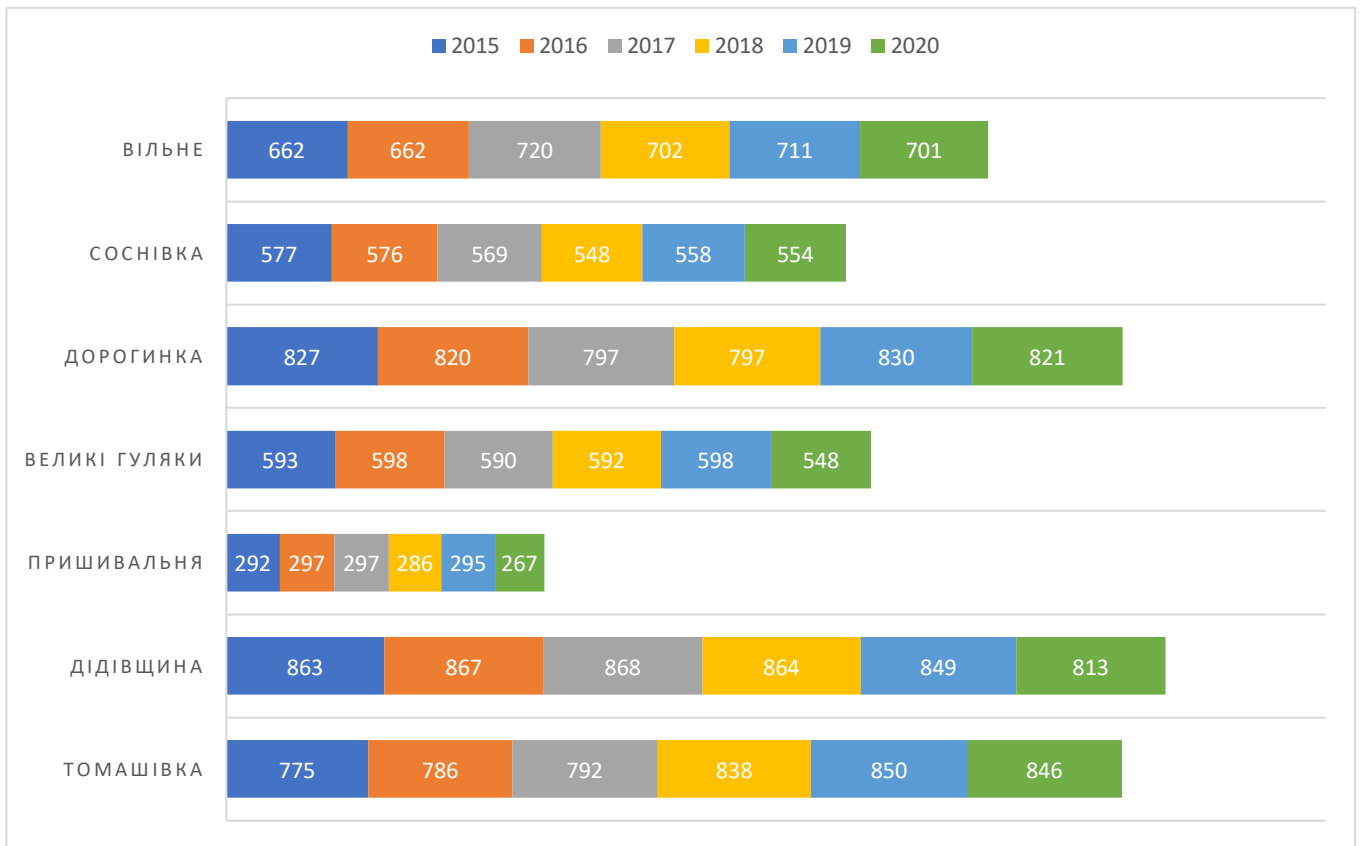
Для зимового періоду характерно нестійке коливання температур та висота снігового криву, яка коливається від 10 до 22 см. Досить часто спостерігається випадання зимових опадів у вигляді дощу, що в свою чергу призводить до утворення льодяної кірки і негативного впливу на сільськогосподарські культури.

Населення і трудові ресурси

Таблиця 8 Чисельність мешканців, осіб

території	2015	2016	2017	2018	2019	2020
С. Томашівка	494	497	509	520	527	526
С. Ярошівка	281	289	283	318	323	320
С. Великі Гуляки	519	526	520	518	527	478
С. Федорівка	72	70	68	70	68	67
С. Василівка	2	2	4	4	3	3
С. Дідівщина	764	769	769	767	755	724
С. Деминівка	95	94	95	93	90	84
С. Вільшанська Нива	4	4	4	4	4	5
С. Пришивальня	235	240	242	232	244	218
С. Вишня	16	16	14	14	12	9
С. Кончаки	41	41	41	40	39	40
С. Соснівка	574	573	566	545	555	552
С. Конопельки	3	3	3	3	3	2
С. Дорогинка	684	680	660	658	685	680
С. Кошіївка	143	140	137	139	145	141
С. Вільне	574	574	632	620	635	623
С. Юрівка	88	88	88	82	76	78

Динаміка зміни кількості населення за 2015-2020 роки



Таблиця 9 Природний та міграційний рух населення, осіб (сумарно по всіх населених пунктах, що увійшли до складу ТГ)

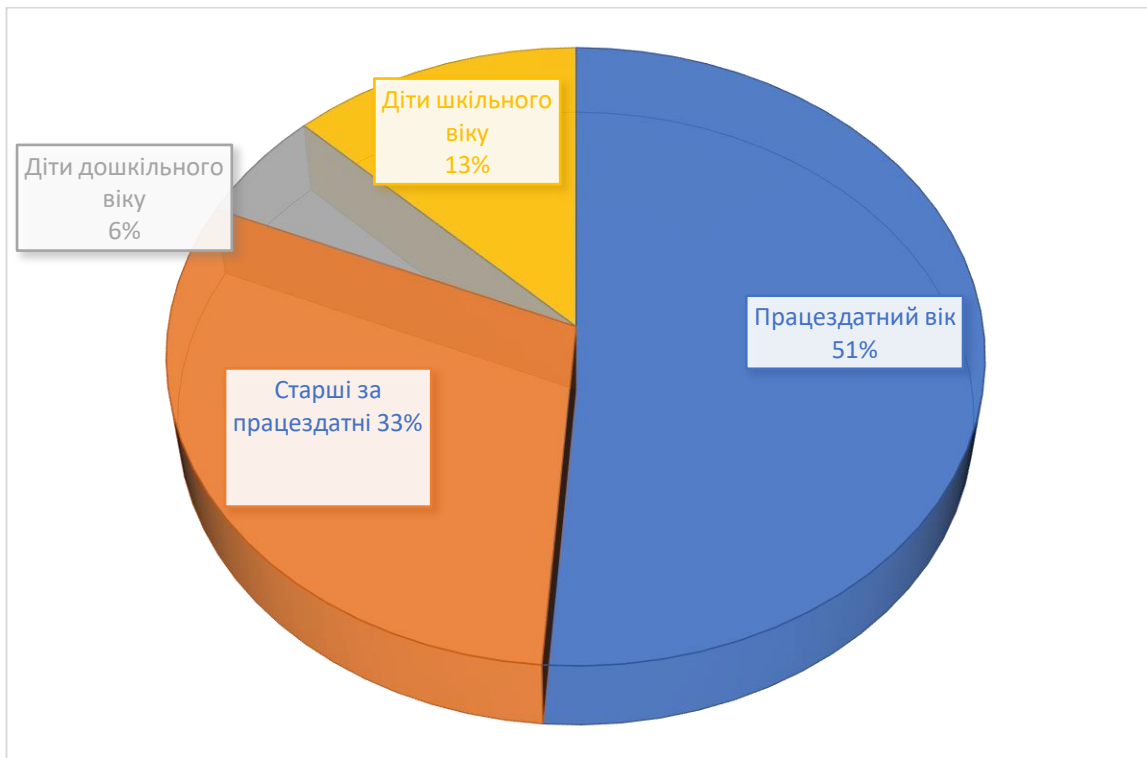
<i>Показники</i>	<i>2015</i>	<i>2016</i>	<i>2017</i>	<i>2018</i>	<i>2019</i>	<i>2020</i>
Народжені	53	43	34	38	40	40
Померлі	111	110	98	119	111	85
Природний приріст	-58	-67	-64	-81	-71	-45
Прибулі	45	134	136	131	129	75
Вибулі	35	62	65	80	80	65
Сальдо міграції	+10	+72	+71	+51	+49	+10
Загальне збільшення (зменшення)	-48	+5	+7	-30	-22	-35

Аналіз ситуації в розрізі сіл свідчить про сталий стан чисельності громади (в першу чергу за рахунок міграції та наявності робочих місць). Нажаль, смертність більше ніж у двічі переважає народжуваність у порівнянні з 2015 до 2020 років.

Таблиця 10 Розподіл населення за віком у населених пунктах, що увійшли до складу ТГ станом на 2020 рік, осіб

<i>Показники</i>	<i>С. Томашівк а</i>	<i>С. Ярошів ка</i>	<i>С. Великі Гуляки</i>	<i>С. Федорів ка</i>	<i>С. Василів ка</i>	<i>С. Дідівш ина</i>	<i>С. Демині вка</i>
Населення у віці:							
Працездатному	231	106	269	41	2	412	53
Старшому за працездатний	215	184	91	20	1	178	15
Діти дошкільного віку	41	14	33	1	0	33	5
Діти шкільного віку	39	16	85	5	0	101	11
<i>Показники</i>	<i>С. Вільшанс ька Нива</i>	<i>С. Пришив альня</i>	<i>С. Вишня</i>	<i>С. Кончаки</i>	<i>С. Соснівк а</i>	<i>С. Конопе льки</i>	<i>С. Дороги нка</i>
Населення у віці:							
Працездатному	2	129	1	10	235	0	330
Старшому за працездатний	3	53	6	25	152	1	229
Діти дошкільного віку	0	11	1	4	41	0	43
Діти шкільного віку	0	25	1	1	124	1	78
<i>Показники</i>	<i>С. Коціївка</i>	<i>С. Вільне</i>	<i>С. Юрівка</i>				
Населення у віці:							
Працездатному	61	401	47				
Старшому за працездатний	59	125	22				
Діти дошкільного віку	4	31	4				
Діти шкільного віку	17	66	5				

Розподіл населення за віком у відсотковому співвідношенні



Рівень освіти серед населення громади викликає стурбованість. Статистика свідчить про наявність у переважній кількості населення лише середньої та неповної середньої освіти.

Таблиця 11 Рівні освіти серед населення у віці понад 18 років (сумарно по всіх населених пунктах, що увійшли до складу ТГ) станом на 2020р.

Показники	Кількість, осіб	% до загальної кількості населення
Професійно-технічна	721	19,4
Базова вища	329	8,9
Повна вища	342	9,2
Інше	2317	62,5

Зайнятість населення та безробіття

Значна кількість мешканців громади зайнята у сільському господарстві, транспорті і зв'язку. Іншими видами діяльності (приватна діяльність) зайнята більша половина від зайнятого населення громади.

Таблиця 12 Зайнятість за видами діяльності (сумарно по всіх населених пунктах, що увійшли до складу ТГ)

Галузі та види діяльності	2021
Сільське господарство, мисливство, лісове та рибне господарство	226
Промисловість	151

Будівництво	81
Оптова й роздрібна торгівля; торгівля транспортними засобами; послуги з їх ремонту.	89
Готелі та ресторани	10
Транспорт і зв'язок	132
Фінансова діяльність	31
Операції з нерухомістю, здавання під найом та послуги юридичним особам	1
Державне управління	21
Освіта	91
Охорона здоров'я та соціальна допомога	85
Колективні, громадські та особисті послуги	22
Інші види діяльності	399

Економіка громади

Суб'єкти господарської діяльності

Економіка громади має аграрно-промислову спеціалізацію.

Промисловий комплекс представлений підприємством добувної промисловості ТОВ «АЛАС ФАСТІВ», ТОВ «Енергетична група» філія Соснівського гранітного кар'єру, ТОВ «СПАН», ТОВ «Технобуд», асфальтно-бетонним заводом ТОВ «МАС ЕНЕРДЖІ», ТОВ «Альянс», ТОВ «Альфа Прес Інтер», ТОВ «Оффервин лимитед», «5-BRICK».

Аграрний сектор займає вагомую долю у розвитку громади. Землі сільськогосподарського призначення обробляють ТОВ «Аграрні системні технології», ТОВ «Нагро-Україна», СТОВ «Зоря», ПП «Альтернатива-Новий дім», ТОВ «Хорс-КЛМ», ТОВ «Агроленд», ТОВ «Український сад», ФГ «Вартазем», СФГ «Світанок», ПСП «Шевченківське». Основним видом діяльності є вирощування зернових культур і насіння олійних культур.

Таблиця 13 Зареєстровані суб'єкти господарської діяльності за видами діяльності (сумарно по всіх населених пунктах, що увійшли до складу ТГ)

Галузі та види діяльності	2015	2016	2017	2018	2019	2020
Сільське господарство, мисливство та лісове господарство	2	2	2	2	3	12
Рибне господарство	1	1	1	1	1	1
Промисловість, у т.ч.:	1	1	1	1	1	4
добувна промисловість	2	2	2	2	2	2
обробна промисловість		1	1	1	1	2
виробництво та розподілення електроенергії, газу та води	1	1	1	1	1	1
Будівництво	1	1	1	1	1	1
Оптова і роздрібна торгівля; торгівля транспортними засобами; послуги з ремонту	9	9	10	10	10	12
Готелі та ресторани	1	1	1	1	1	1
Транспорт і зв'язок	3	3	3	3	3	3
Фінансова діяльність						
Операції з нерухомістю, здавання під найом та послуги юридичним особам						
Освіта	2	2	2	2	2	5

Охорона здоров'я та соціальна допомога	1	1	1	1	1	1
Колективні, громадські та особисті послуги						
Інші види економічної діяльності	5	5	5	5	5	5

Структура економіки та розвиток головних секторів

Таблиця 14 Найбільші роботодавці в громаді

<i>Підприємство, організація, установа</i>	<i>Вид діяльності (основний)</i>	<i>Чисельність працівників у 2020р.</i>
Соснівський гранітний кар'єр ТОВ «Енергетична група»	Видобування граніту	26
СТОВ «Зоря»	Сільсько-господарська продукція	15
ТОВ Колобок-5	Виробництво хлібопродукції	17
ТОВ «Альянс»	Виробництво миючих засобів	19
ТОВ «Оффервін Лімітед»	Виготовлення металопластикових виробів	53
МПП «Енергія»	Енергетика, будівництво	55
ТОВ "Альтернатива -новий дім "	Сільсько-господарська продукція	4
ТОВ " СПАН"	Видобування граніту	9
ТОВ «Український сад»	Сільсько-господарська продукція	41
ТОВ «МАС ЕНЕРДЖІ»	Виробництво неметалевої мінеральної продукції	16
ТОВ «Каменярь»	Видобування граніту	18
ТОВ «Грас-Україна»	Виготовлення пожежного обладнання	32
ТОВ «АЛДОЛАТ»	Виготовлення молочної продукції	14

Інвестиційна діяльність

На території громади в наявності представлені вільні земельні ділянки для ведення господарської діяльності, яка буде сприяти поліпшенню інвестиційного клімату даної території та створювати умови для подальшого її економічного розвитку.

Таблиця 15 Наявні на території громади вільні земельні ділянки, призначені для ведення господарської діяльності

<i>Адреса, стислий опис, призначення</i>	<i>Власник (власники – із зазначенням частки)</i>	<i>Площа, кв. м</i>
Земельна ділянка в с. Дідівщина, цільове призначення 03.07- Для будівництва та обслуговування будівель торгівлі, вільна від забудови, наявні комунікації та під'їзні шляхи	Комунальна власність громади	261
Земельна ділянка в с. Великі Гуляки, цільове призначення 10.07 - Для рибогосподарських потреб, категорія земель- землі водного фонду, наявні комунікації та під'їзні шляхи	Комунальна власність громади	117932

Земельна ділянка в с. Великі Гуляки, цільове призначення 10.07 - Для рибогосподарських потреб, категорія земель- землі водного фонду, наявні комунікації та під'їзні шляхи	Комунальна власність громади	16857
Земельна ділянка на території Великогуляківської сільської ради, цільове призначення 01.01- для ведення товарного сільськогосподарського виробництва – землі сільськогосподарського призначення	Комунальна власність громади	255300
Земельна ділянка на території Томашівської сільської ради, цільове призначення 01.01- для ведення товарного сільськогосподарського виробництва – землі сільськогосподарського призначення	Комунальна власність громади	150000

Фінансовий стан та бюджет

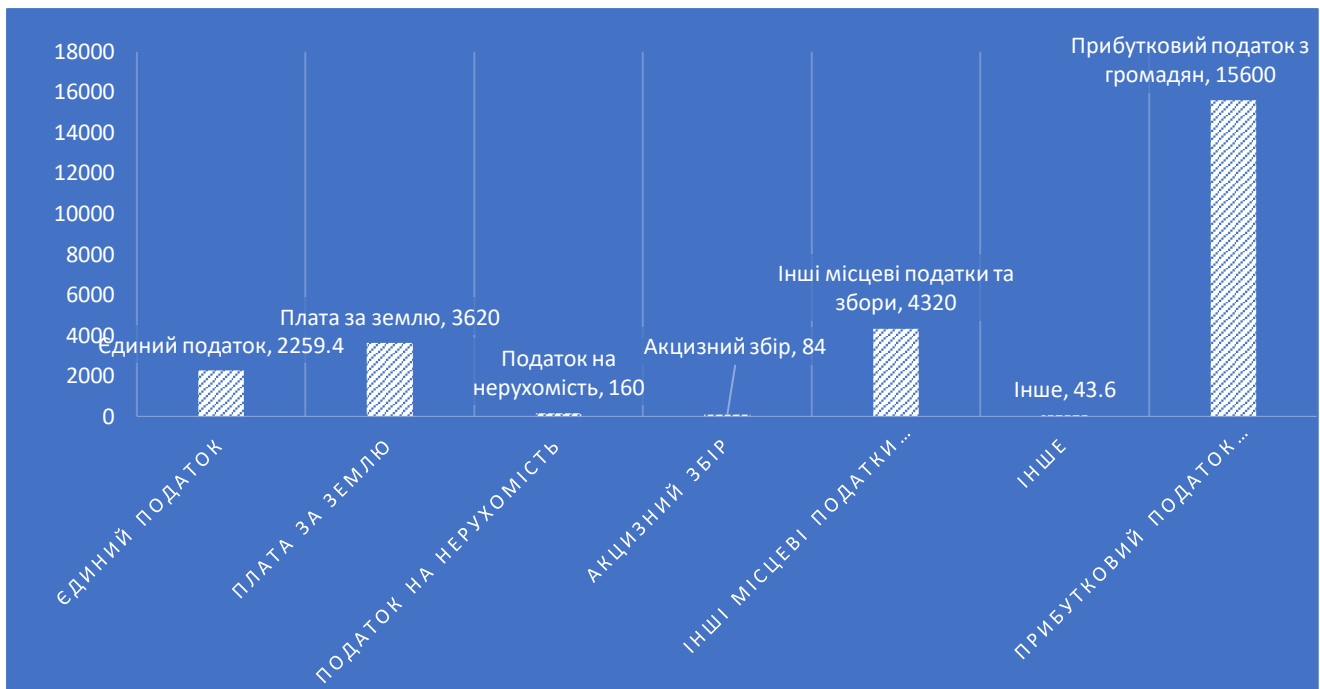
Бюджет громади

Динаміка бюджету громади носить позитивний характер. Обсяг дохідної частини бюджету (без трансфертів) за останні два роки має тенденції до збільшення.

Таблиця 16 Доходи бюджету, тис. грн.

Показники	2016 (сумарно)	2017 (сумарно)	2018 (сумарно)	2019 (сумарно)	2020 (сумарно)	2021 (прогноз)
Прибутковий податок з громадян/ Податок з доходів фізичних осіб	0	0	0	0	13200	15600
Єдиний податок(крім с/г виробників)	820,3	458,0	1119,3	987,5	1300	1600
Єдиний податок від с/г виробників	843,8	996,8	1348,6	1271,9	1900	2280
Доходи від відчуження нерухомості та землі	0	0	0	0	0	0
Податок на прибуток підприємств комунальної власності	0	0	0	0	5,2	6,0
Плата за землю	1476,1	1679,6	1670,1	4236,4	3020	3620
Податок на нерухомість	14,1	3,4	16,3	17,9	130	160
Акцизний збір	74,8	107,2	32,9	45,9	70	84
Інші місцеві податки та збори	1115,6	322,9	946,0	817,7	3600	4320
Дохід від оренди комунального майна	0	3,7	7,2	7,1	0	0
інше	12,6	7,4	42,4	36,5	0	0
Податкові надходження разом	4342,3	4131,6	5383,6	7537,4	23230	27900

Бюджет громади (податки, збори, неподаткові платежі)



Найбільшими платниками податків (станом на 01.01.2021 р.) є промислові підприємства громади, які за рахунок впровадження новітніх технологій та розширення обсягів виробництва, автоматично збільшують надходження до бюджету.

Доходи бюджету на одного мешканця за 2020 рік становить 2041,6 грн.

Таблиця 17 Структура видатків бюджету громади (прогнозна), грн.

Статті видатків	2021 (прогноз)
0110150	10014400
0117680	12000
0118130	1093600
0111031	14581800
0111021	7234200
0114060	2450400
0116030	2227200
0113242	250000
0114082	100000
0813121	614900
0117461	1100000

Таблиця 18 Найбільші платники податків Томашівській СТГ у 2020 році, тис. грн.

	Назва	Сплачено ПДФО	Акциз	Плата за землю	Податок на нерухомість
1	ТОВ "ККНК "ТЕХНОБУД"	6862,00			
2	"СОСНІВСЬКИЙ ГРАНІТНИЙ КАР'ЄР" ФІЛІЯ ТОВАРИСТВА З ОБМЕЖЕНОЮ ВІДПОВІДАЛЬНІСТЮ "ЕНЕРГЕТИЧНА ГРУПА"	1074,86			
3	ДП "ФАСТІВСЬКИЙ ЛІСГОСП "	886,95		263,5	
4	МПП "ЕНЕРГІЯ "	669,33		5,8	1,2

5	ТОВ "ГРАС-УКРАЇНА "	672,05		61,5	43,2
6	ТОВ "ОФФЕРВИН ЛИМИТЕД"	610,94			
7	ТОВ "МАС ЕНЕРДЖІ"	396,49			
8	ТОВ "ТРЕЙДВУД"	331,45			
9	ТОВ "КАМЕНЯР"	304,78		153,2	10,9
10	СТОВ « ЗОРЯ»	216,64	108,218		

Транспортна інфраструктура і зв'язок

Мережа автомобільних доріг загального користування на території Томашівської сільської територіальної громади станом на 01 січня 2021 року становить 153,96 км. Із загальної протяжності доріг, які проходять по території сільської територіальної громади, протяжність доріг регіонального значення становить 12,700 км, автомобільні дороги обласного значення загального користування – 58,600 км, автомобільні дороги районного значення загального користування місцевого значення - 15,700 км, протяжність доріг місцевого значення – 66,960 км, з них ґрунтові дороги місцевого значення – 15,810 км.

Через території Томашівської сільської ТГ пролягає автомобільна дорога регіонального значення Р-04 Київ – Фастів – Звенигородка, в межах громади протяжність близько 12,7 км з гарним асфальтно-бетонним покриттям, в деяких місцях потребує ямкового ремонту. Також через територію громади проходять автомобільні дороги обласного значення загального користування Київської області:

1. Юрівка – Черногородка /через Соснівку, Лубське, Ферму/ О101408/Протяжність в межах громади – 13,3 км;
2. Федорівка – Ярошівка /через Великі Гуляки, Дідівщину/ О102410/Протяжність в межах громади - 19,7 км.;
3. Фастів – Дідівщина /на Брусилів/ О102413/. Протяжність в межах громади 13,4 км;
4. Фастів – Кошіївка /О102405/ Протяжність в межах громади – 3,9 км;
5. /Р-04/ - Кошіївка через Дорогинку /О102411/ Протяжність в межах громади – 8,3 км.

Автомобільні дороги районного значення загального користування місцевого значення:

1. Конопельки – Соснівка /С101406/, протяжність в межах громади 3,1 км. Потребує ямкового ремонту;
2. Федорівка – Дідівщина/на Брусилів/ - Вільне через Деминівку, Вільшанську Ниву /С102404/. Протяжність в межах громади 4,8 км. Потребує капітального ремонту;
3. Фастів – Дідівщина/ на Брусилів/- Пришивальня /С102403/. Протяжність в межах громади 3,6 км;
4. Федорівка-Лучин /С102414/ Протяжність в межах громади 2,3 км;
5. Федорівка-Ярошівка-Пришивальня /С102416/ Протяжність в межах громади 1,9 км.

Сьогодні 70% автодоріг за своїми експлуатаційними характеристиками не відповідають вимогам нормативних документів за показниками рівності, наявності ямковості та деформацій покриття проїзної частини тощо.

Для підтримання мережі автомобільних доріг комунальної власності в належному стані, згідно з науково - обґрунтованими міжремонтними термінами капітального ремонту потребують 26 км, поточного ремонту – 1210 кв.м доріг.

На 2021 рік заплановано проведення капітального ремонту асфальтно-бетонного покриття частини по вул. Незалежності в с. Дідівщина, по вул. Слобідська в с. Великі Гуляки та поточні ремонти вулиць та доріг населених пунктів громади.

Транспортне сполучення між населеними пунктами громади та з районним/обласним центром представлене маршрутами «Фастів-Ярошівка», «Фастів-Федорівка», «Дідівщина-Київ», «Юрівка-Фастів», «Київ-Кошіївка», «Юрівка-Київ» та «Фастів-Кошіївка».

Стратегія розвитку Томашівської сільської територіальної громади до 2027 року

Кожного дня, починаючи з 6.00 години ранку, через кожні дві години курсує маршрутне таксі, що сполучає населені пункти громади з районним центром, що знаходиться у м. Фастів.

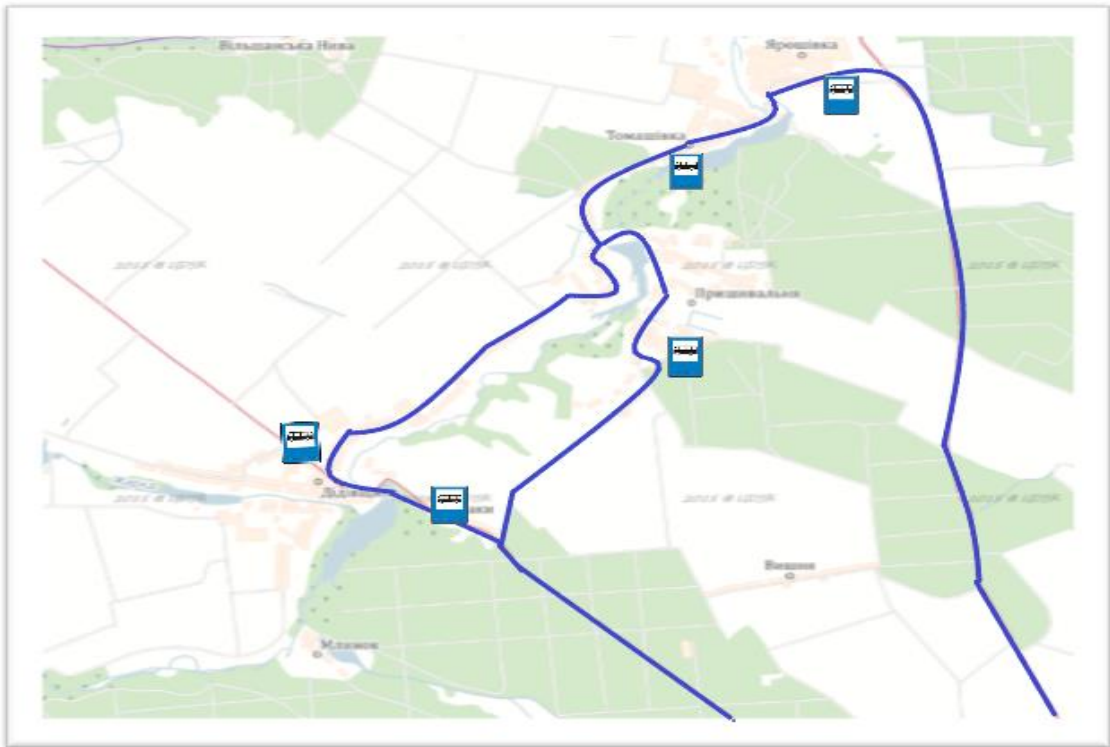


Схема маршруту «Фастів-Ярошівка»

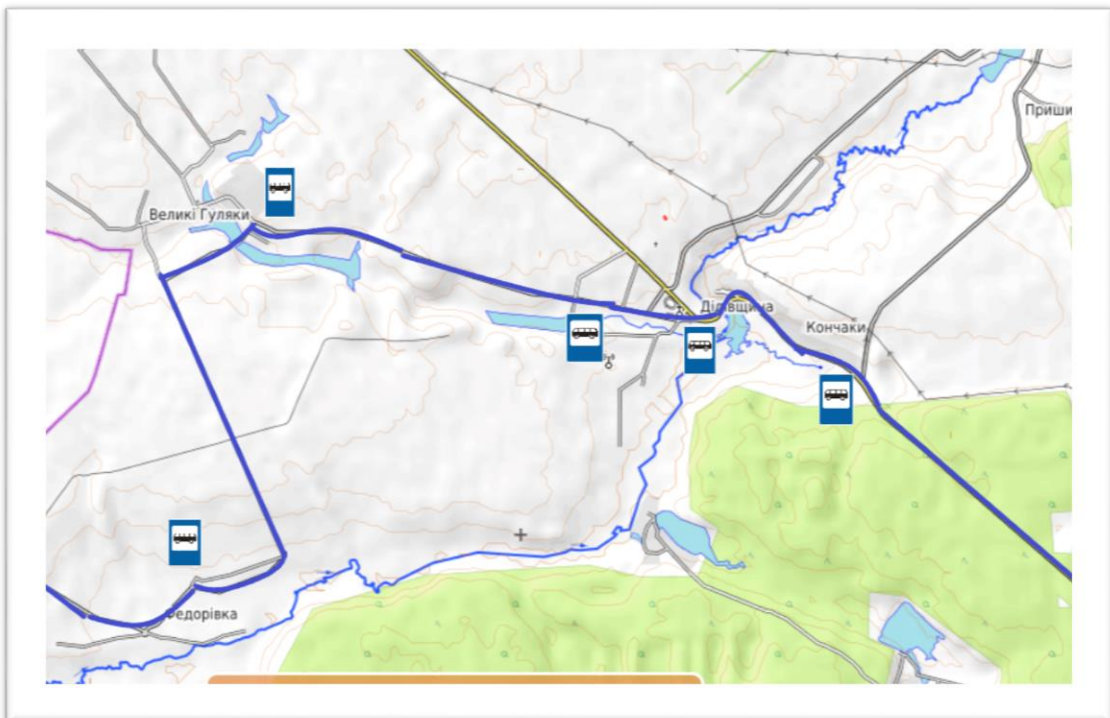


Схема маршруту «Фастів-Федорівка»

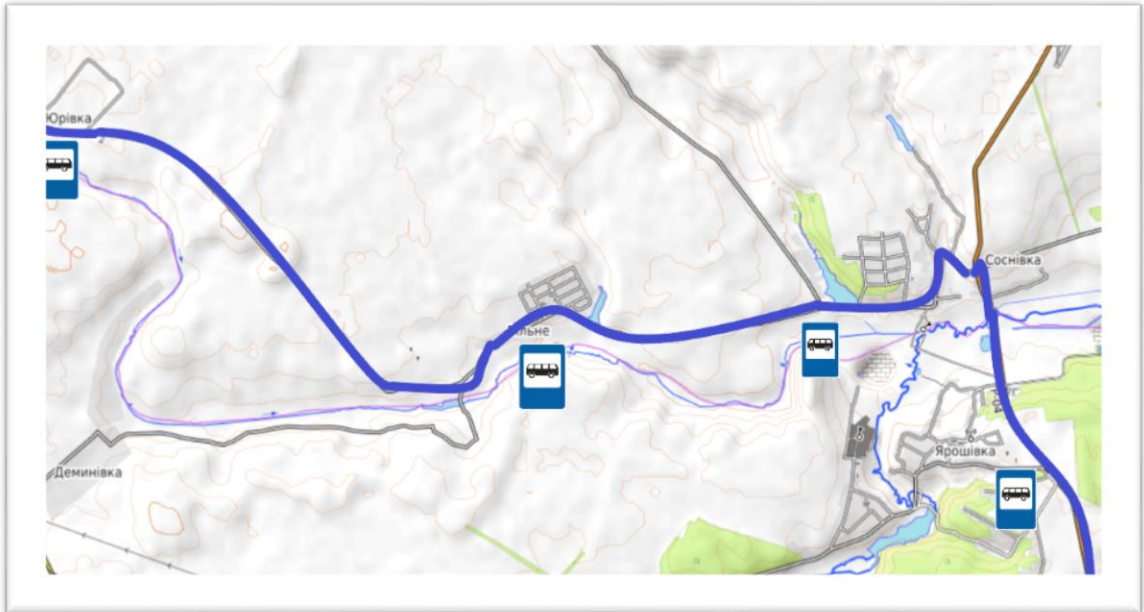


Схема маршруту «Юрівка-Фастів»

Окрім цього, курсують автобуси – «Дідівщина-Київ» через населені пункти: Великі Гуляки, Дідівщина, Кончаки, Пришивальня, Томашівка, Ярошівка, Соснівка.

Населення громади за допомогою цих маршрутів може дістатися до обласного центра – столиці України м. Київ протягом двох годин.

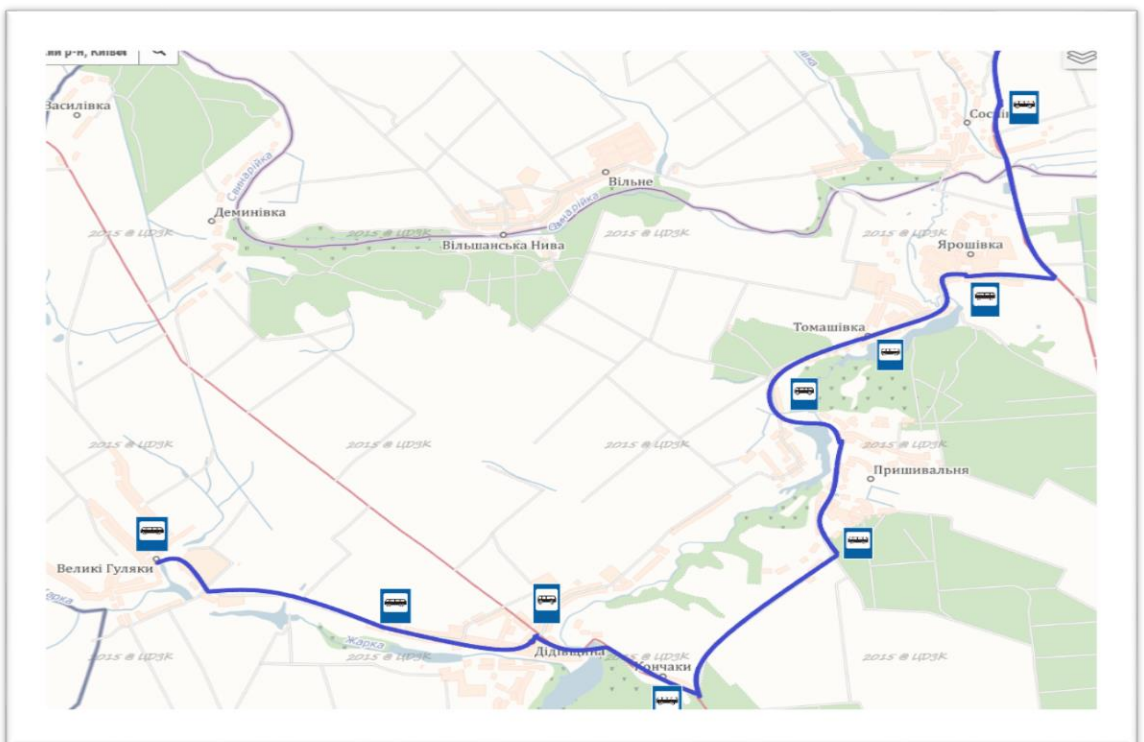


Схема маршруту «Дідівщина-Київ»

На території громади відповідно до програми «Шкільний автобус» курсує автобус по території громади. Завдання цього маршруту полягає у забезпеченні соціального захисту учасників навчально-виховного процесу в Томашівській ТГ, створення оптимальної мережі загальноосвітніх навчальних закладів і належних умов для отримання учнями повноцінної

Стратегія розвитку Томашівської сільської територіальної громади до 2027 року
загальної середньої освіти у сільській місцевості.

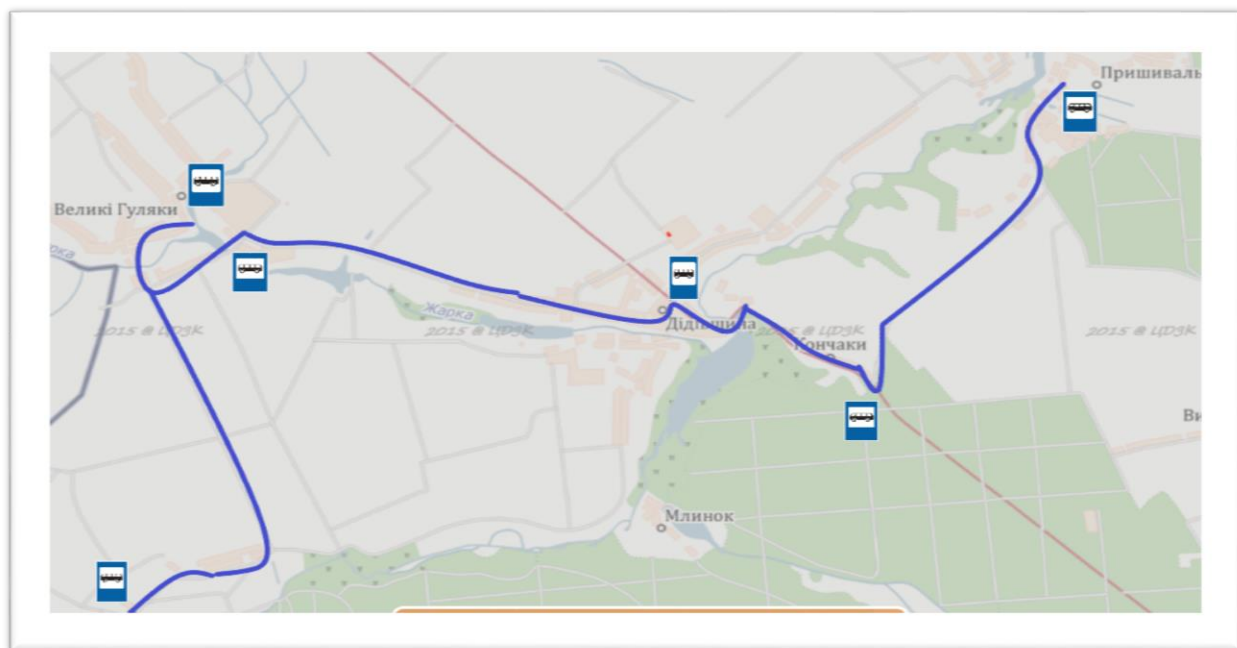


Схема маршруту «Шкільний автобус»

Транспортна мережа, розвиток мережі зв'язку, наявність та якість доступу до Інтернет

У всіх населених пунктах функціонує телефонна лінія ПАТ «Укртелеком».

Територія громади має покриття різних мобільних операторів стільникового зв'язку. На території с. Томашівка є базова станція стільникового зв'язку Київстар, в с. Соснівка та с. Дідівщина знаходиться базова станція стільникового зв'язку МТС та «лайфсел».

Громадяни Томашівської сільської ТГ користуються послугами кабельного інтернету від компанії ФРІНЕТ та ТМ «Юнітел». Вони цілком задовольняють потребу населення.

Відсутнє покриття мережі інтернет в населених пунктах с. Юрівка, с. Федорівка, с. Вишня та с. Василівка.

Інфраструктура торгівлі та послуг

Торгівельну мережу громади формують 34 заклади, в тому числі 27 змішаних магазинів, 2 аптечні кіоски, 1 автозаправна станція, 4 заклади громадського харчування - кафетерії. На території громади суб'єкти господарювання надають перукарські послуги та шиномонтаж. В період 2020 року об'єкти торгівлі, які введені в експлуатацію відсутні. Також на території громади працюють 3 лазні.

Перелік існуючих та потенційних туристичних об'єктів

Свято-Богородицький Ризоположенчеський чоловічий монастир

Перлина Томашівської сільської ТГ – Свято - Богородицький Ризоположенчеський чоловічий монастир, який функціонує з 2000 року в приміщенні маєтку пана Хасецького .

Масток Хоєцких - «Малий Ермітаж» у великому звіринці. Скульптури левів і страусів, храми і каплиці, алеї і квіткові клумби, кріпосні стіни і башти, клітки з птицями і фрески з біблійськими мотивами – в околицях Києва не знайдеться більш незвичайної обителі, ніж Свято - Богородицький Ризоположенчеський **чоловічий монастир.**

За старих часів це село належало церкві: спочатку київським православним митрополитам, потім – теж київським митрополитам, але вже католицьким. В кінці 18

століття, після розділу Польщі, Катерина II вилучила землі і дарувала їх князеві Олексію Долгорукому. Він у свою чергу продав їх шляхтичу Яну Непомуцкому Хоєцкому, депутатові польського Сейму. Десь з цієї миті історія Томашівки починається по-справжньому. Взагалі, за 100 років **Хоєцькі** звели на берегах річки **Ірпінь** декілька садиб і **костел в селі Дідівщина**. Але центральна будова їх ансамблю – **палац в Томашівці**, що з часом став монастирем. Проектував його відомий того часу архітектор **Валеріан Куликовський**. Розкішну модерністську будівлю садиби називали «Малим Ермітажем».



У радянські часи маєток передали місцевому колгоспу. До 2000 року, коли будівлю вирішили передати церкві, вона була напівзруйнована. Ченці взялися відреставрувати пам'ятник архітектури, але по ходу робіт побудували щось більше – «рай на землі». На палац поставили православний хрест, стіни залів розписали недоладними фресками, довкола монастиря розбили парк. У нім – клумби, безконечні стежини, альтанки для відпочинку, скульптурні композиції на релігійні сюжети. Тут же можна зустріти павичів і страусів, що прогулюються не боячись людей.



Вражає своєю дивною красою сам Храм - дорогоцінні вітражі, позолочена різьба по дереву, ручна ліпка стелі, художнє оформлення стін, мармурова підлога, витончені печі-кам'яни прикрашають та обігрівають все приміщення бувшого маєтку. В храмі знаходиться головна святиня монастиря – ікона Божої Матері «Всех Скорбящих Радость». «Знаходячись на території монастиря, слід поводитися з належним благочестям», повідомляє табличка біля входу. Сюди приїжджають люди з різних районів нашої області, та й не тільки.

Гідрологічний заказник місцевого значення «Урочище Кончаки»

Заказник розташовується в межах ДП «Фастівське лісове господарство», Снітинського лісництва – кв. 60 вид. 1, 2, кв. 61 вид. 1, 16, кв. 62 вид. 1 в адміністративних межах Томашівської СТГ. Об'єкт займає площу в 72 га. Оголошений рішенням 16 сесії XXI скликання від 10 березня 1994 р. Київської обласної ради народних депутатів «Про оголошення нововиявлених та резервування цінних для заповідання територій природно-заповідного фонду місцевого значення.

Ділянка має гідрологічну цінність, оскільки розміщена в заплаві р. Ірпінь. Тут переважають вільхові насадження з густим трав'яним покривом, де переважають угруповання осок. На території зростають лікарські рослини, а також пальчатокорінник травневий, занесений до Червоної книги України.

Вся територія заказника складена лісами штучного походження, розміщеними в заплаві р.Ірпінь. Частина урочища заболочена. В цілому, урочище знаходиться в дуже гарному природному стані, на момент обстеження не виявлено ні рубок ні будь-яких інших негативних антропогенних впливів.



Клуб рибалок «Відпочинок»

На території Томашівської СТГ відкритий клуб любителів ловлі риби «Відпочинок», де проводяться різноманітні спортивні турніри по вилову риби. Надзвичайно гарні краєвиди приваблюють до себе не тільки любителів риби, а й інших людей, щоб насолодитися мальовничою природою та відпочинком біля ставка.



Сімейний клуб «Рибацький кордон»

Досить привабливим для туристів є сімейний клуб «Рибацький кордон», який розташований в мальовничій горбистій долині р. Ірпінь. Тут можна досить активно проводити час як дорослим так і дітям. Любителям піших прогулянок сподобаються зелені

Стратегія розвитку Томашівської сільської територіальної громади до 2027 року

луки з різнотрав'ям, зацікавляють виходи на поверхню гранітних скель сірого і червоного граніту Українського кристалічного щита, прохолода хвойного лісу.



Ставок «Панський став»

На території Дідівщинської сільської ради розташований рекреаційний об'єкт «Панський став», на березі якого є пляжна зона та кафетерій. Місце для відпочинку місцевих жителів та гостей громади.



Рибацький кооператив «Таймень»

На водному об'єкті Великогуляківської сільської ради розташований рибогосподарський кооператив «Таймень». На березі ставка в сосновому лісі облаштована зона відпочинку та місце для риболовлі.

Природні джерела питної води

Також славиться Томашівська СТГ природними джерелами питної води: Макарівське джерело с. Ярошівка, джерело біля ставу. с. Томашівка та джерело в с. Кончаки (Забарська криниця). Джерело — природний, самочинний сконцентрований вихід на земну поверхню підземних вод. Джерела мають величезне значення для підтримання водного балансу інших поверхневих джерел.

В перспективі можливі прокладання туристичних маршрутів по мальовничих місцях громади, які досі практично не розвинуті. Наш край славиться своєю первозданною, недоторканою і екологічно чистою природою та мальовничими місцями для відпочинку біля ставків, на зелених лугах та в ярах. Громада має можливості для розміщення гостей та туристів в будиночках клубу «Відпочинок» та «Рибацький кордон», останній має ресторанний комплекс.

Урочище Ближня й Дальня Понори

На території Дідовщини знаходиться урочище Ближня й Дальня Понори (в давнину мабуть це були русла великих річок). В Дальній понорі ще й досі тече струмок. В Дальній Понорі на початку 20ст. проводились археологічні розкопки – знайшли 19 поховань і одне житло ранньослов'янської черняхівської культури і одне поховання й житло часів Київської Русі. А ще чим вражають ці урочища- так це своїми розмірами. В першому можна сховати цілу армію з технікою і її не буде видно, поки не підійти до Понори й не подивиться вниз.

За Понорами в сторону Деминівки був козакий курган «Гедзова могила», розораний на початку 70-х років.


Ботанічна пам'ятка природи «Батьківський ясен»

Батьківський ясен – ботанічна пам'ятка природи місцевого значення в Україні. Об'єкт розташований на території села Дідовщина. Площа – 0,01 га, статус отриманий у 2018 році. Старий екземпляр ясена високого віком близько 150 років. На висоті 0,5 м дерево має в охоплення 3,8 м, висота дерева – 25 м.



Потенційно об'єкти промислового туризму Томашівської громади

На території Томашівської територіальної громади наявна **пивоварня «Макарська»**, де планується відкриття дегустаційного залу з можливістю дегустації елітних сортів пива.



Також на території Томашівської територіальної громади наявні **три кар'єри**, один з яких знаходиться на території сіл Томашівка та Соснівка, інший в Дорогинці, ще один в Ярошівці.



В селі Пришивальня діють підприємства *Хлібопекарня «Колобок»*, в якому можна проводити екскурсійні заходи.

Також є ідея створити невеликий етнографічний музей в старій хатині, де було б можливо організовувати виставки, ярмарки та екскурсії.

На території Великогуляківської сільської ради працює підприємство *«Родинний добробут»*, яке займається виробництвом органічної сільськогосподарської продукції, в якому можна проводити екскурсійні заходи.



Житлово-комунальна та енергетична інфраструктура

Житловий фонд

Таблиця 19 Стан житлового фонду громади

Показники	2020
Заселені будинки разом	3440
Житловий фонд, тис. кв. м загальної площі	224,927
% помешкань, підключених до комунального водопостачання	32,5

Стратегія розвитку Томашівської сільської територіальної громади до 2027 року

% помешкань, підключених до комунального газопостачання	96,5
% помешкань, підключених до комунальної системи каналізації	18,8

Помешкання – квартира або індивідуальний будинок.

Комунальна інфраструктура та інженерні мережі

У комунальній власності Томашівської сільської ТГ перебуває 38 будівель загальною площею - 15971,5 м²

Таблиця 20 Водопостачання та водовідведення

Показники	2016	2017	2018	2019	2020
Протяжність мереж водопостачання, км	20,6	20,6	20,6	20,6	20,6
Протяжність мереж водовідведення, км	0	0	0	0	0
Споживання питної води, тис. м ³ – всього, у тому числі:	21	21	21	23	27
- населення	19,5	19,5	19,5	21,4	25,4
- підприємства	1,5	1,5	1,5	1,6	1,6

Централізоване водопостачання наявне в с. Томашівка, с. Вільне, с. Соснівка, с. Дорогинка. Решта населених пунктів користується водопостачанням індивідуальним із джерела.

Томашівська сільська ТГ представлена розвинутою мережею газо- та електропостачання. Повністю всі домоволодіння в громаді забезпечені електропостачанням.

Соціальна інфраструктура

Мережа закладів освіти

Станом на 01.01.2021 року освітній сектор Томашівської громади включає 4 дошкільних закладів (81 дитина), 5 загальноосвітніх навчальних закладах (406 учня), яких навчають 71 вчитель, перелік та опис закладів додається.

Таблиця 21 Дошкільні та загальноосвітні навчальні заклади

Показники	2016	2017	2018	2019	2020
Кількість дошкільних закладів, одиниць	2	2	3	3	4
Кількість дітей в дошкільних закладах, осіб	33	32	59	69	81
Кількість загальноосвітніх навчальних закладів, одиниць	3	3	3	3	5
Кількість учнів у загальноосвітніх навчальних закладах, осіб	223	211	229	231	406
Кількість вчителів у загальноосвітніх навчальних закладах, осіб	36	32	33	32	71

Таблиця 22 Перелік та опис дошкільних та шкільних закладів

Стратегія розвитку Томашівської сільської територіальної громади до 2027 року

	<i>Назва та місце розміщення</i>	<i>Рік побудови чи капремонт</i>	<i>Проектна потужність</i>	<i>Наповненість</i>	<i>Основна проблема</i>
1	Опорний заклад загальної середньої освіти Дідівщинський навчально-виховний комплекс «Заклад загальної середньої освіти I-III ступенів – заклад дошкільної освіти» Фастівської районної ради, с. Дідівщина, вул. Незалежності, 2 (школа)	1978 р. побудована 2006р. капремонт	320 місць	56%	Потребує ремонту харчоблоку, спортивного залу, котельні (дах), обробки горища протипожежною сумішшю. Встановлення пожежної сигналізації та ремонт туалету на 2-му поверсі
2	Опорний заклад загальної середньої освіти Дідівщинський навчально-виховний комплекс «Заклад загальної середньої освіти I-III ступенів – заклад дошкільної освіти» Фастівської районної ради, с. Дідівщина, вул. Житомирська, 1 (дитячий садок)	2018р.	40 місць	70%	Потребує ремонту харчоблоку
3	Томашівський НВК"Заклад загальної середньої освіти I-II ступенів-заклад дошкільної освіти" (Філія опорного закладу загальної середньої освіти-Дідівщинський НВК"Заклад загальної середньої освіти I-III ступенів-заклад дошкільної освіти"Фастівської районної ради Київської області, с.Томашівка, вул. Рибенка, 19 (школа)	1987р. побудована 2015р. капремонт	192 місць	33%	Потребує капітального ремонту даху приміщення школи, приміщення шкільної їдальні, спортивної зали. Матеріальне забезпечення освітнього процесу застаріле.
4	Томашівський НВК"Заклад загальної середньої освіти I-II ступенів-заклад дошкільної освіти" (Філія опорного закладу загальної середньої освіти-Дідівщинський	2015 р. побудований	45 місць	22%	Необхідно облаштувати кабінет медичної сестри згідно з вимогами. Потребує ремонту системи протипожежного захисту приміщення

Стратегія розвитку Томашівської сільської територіальної громади до 2027 року

	НВК"Заклад загальної середньої освіти I-III ступенів-заклад дошкільної освіти"Фастівської районної ради Київської області, с.Томашівка, вул. Рибенка, 19 (дитячий садок)				
5	Соснівська НВО I ступеня с. Соснівка, вул. Соборна, 109 (школа)	1912 р. побудована	50 місць	38%	Потребує ремонту та обладнання харчоблоку за сучасними стандартами.
6	Соснівська НВО I ступеня с. Соснівка, вул. Ковельська, 5 (дитячий садок)	1990 р. побудований 2011 р. капремонт	30 місць	43%	Виникла необхідність перенесення садочку в вільні приміщення школи
7	Дорогинський заклад загальної середньої освіти I-III ступенів С.Дорогинка вул. Центральна 15	1987р.	162 місць	42%	Потребує ремонту даху. Заміна комп'ютерів у кабінеті інформатики Потреба дошкільного закладу
8	Комунальний заклад Вільнянська гімназія Томашівської сільської ради, с.Вільне, вул. Тернопільська, 2 (школа)	1995р.	192	37%	Необхідно побудувати міні котельню при гімназії; підвіз учнів.
9	Комунальний заклад Вільнянська гімназія Томашівської сільської ради, с.Вільне, вул. Тернопільська, 2 (дитячий садок)	1995р.	40	75%	Необхідно побудувати міні котельню при гімназії; підвіз учнів.

Мережа закладів охорони здоров'я

Мережа закладів охорони здоров'я включає 2 лікарські амбулаторії загальної практики сімейної медицини (с. Дідівщина, с. Томашівка) та 3 фельдшерсько-акушерські пункти (с. Соснівка, с. Великі Гуляки, с. Вільне). При медичній амбулаторії ЗПСМ с. Томашівка та с. Дідівщина працюють стоматологічні кабінети. В с. Дорогинка працює ФОП «Білий Сергій Володимирович», який надає медичні послуги населенню.

Також на території Томашівської сільської територіальної громади з 2021р. працює комунальний заклад Томашівської сільської ради «Центр надання соціальних послуг», який надає населенню послуги соціального характеру.

Заклади культури

Для задоволення культурних потреб мешканців громади у 8 населених пунктах Томашівської сільської територіальної громади діють сільські будинки культури, сільські клуби та 7 філій бібліотеки. На базі цих закладів функціонують аматорські колективи

Стратегія розвитку Томашівської сільської територіальної громади до 2027 року

«Гулячаночка» (с. В. Гуляки), «Берегиня» (с. Дідівщина) та «Живиця» (с. Соснівка). Також в с. Томашівка є народний хорівий колектив «Рідна пісня», аматорський вокальний ансамбль «Родина» (с. Вільне), вокальний колектив с. Дорогинка.

Таблиця 23 Місткість споруд культурно-спортивного призначення

<i>Споруда</i>	<i>Скільки відвідувачів вміщує</i>	<i>Події чи заходи, що викликають найбільший приплив гостей</i>
Клуб с. Пришивальня	110 осіб	День села, День Перемоги, Новий рік.
Будинок культури с. Дідівщина	400 осіб	День села, свято Івана Купала, Новий рік
Будинок культури с. Томашівка	325 осіб	День села, Новий рік, свято 8 березня, день козацтва
Клуб с. Соснівка	100 осіб	День села, день незалежності, Новий рік
Будинок культури с. Великі Гуляки	255 осіб	День села, Новий рік, свято 8 Березня, день захисту дітей
Будинок культури с. Дорогинка	200 осіб	День села, Новий рік, свято 8 Березня, день захисту дітей, день Незалежності
Клуб с. Коціївка	120 осіб	День села, Новий рік, свято 8 Березня, день захисту дітей, день Незалежності
Клуб с. Вільне	100 осіб	День села, Новий рік, свято 8 Березня, день захисту дітей, день Незалежності

Стан навколишнього природного середовища

На території Томашівської сільської ради відсутні місця для тимчасового складування твердих побутових відходів. Вивезення сміття здійснюється на сміттєзвалища м. Бишів та м. Фастів. Об'єм сміття від населення по роках зазначено в таблиці нижче.

Таблиця 24 Утворення відходів I-III класів від населення

<i>Показники</i>	<i>2018</i>	<i>2019</i>	<i>2020</i>
Громада всього			
в т.ч. у спеціально відведених місцях або об'єктах	2124,3м3	2484,0м3	2512,1м3

Також на території громади працюють пункти прийому вторсировини в с. Соснівка, с. Вільне, с. Томашівка, с. Великі Гуляки, с. Дідівщина.

4.ГОЛОВНІ ЧИННИКИ СТРАТЕГІЧНОГО ВИБОРУ

4.1 Сценарії розвитку Томашівської СТГ

Сценарне моделювання є важливою методологічною базою стратегічного вибору. Сценарій – деяка послідовність подій, які можуть відбутися в майбутньому із значною долею ймовірності за певних умов. Такі умови, або фактори, можуть бути як зовнішні, так і внутрішні. Іншими словами, в основі кожного сценарію повинні бути покладені базові сценарні припущення, за яких можуть виникати ті чи інші фактори впливу.

Це черговий дуже важливий крок у процесі розробки Стратегічного плану розвитку. Необхідною умовою успішності планування, крім об'єктивного аналізу соціально-економічної ситуації в громаді є достатньо вірогідні прогнози, побудовані на статистично зафіксованих тенденціях і кількісних показниках, з урахуванням особливостей функціонування тих секторів і сфер економіки громади, які є найбільш вагомими для цієї території.

Основними сценаріями розвитку громади є: інерційний та модернізаційний.

Базовий, або інерційний, сценарій розвитку громади формується за комплексом припущень, що тривалий у часі (горизонті планування) баланс зовнішніх і внутрішніх факторів впливу на стан громади як соціально-економічної системи залишається незмінним, тобто послідовність станів системи змінюється за інерцією.

Базові припущення інерційного сценарію – національний рівень:

1. Ситуація на Сході країни залишається напруженою.
2. Рівень корупції в країні залишається значним, через що скорочується підтримка держави зі сторони ЄС та США.
3. ВВП зростає на рівні 1%, значно менше ніж заплановані урядом 3-4%.
4. Інфляційні стрибки приводять до коливання цін на пальне, харчі та послуги, знецінюються депозитні вклади в банках. Банківська система залишається нестабільною.
5. Інвестиційна політика, яку проводить уряд, не сприяє приходу нових інвесторів, Агенція Ukraine Invest функціонує лише номінально.
6. Газовий тиск зі сторони Росії приводить до періодичних кризових ситуацій в економіці і соціальній сфері, держава продовжує фінансувати субсидії замість впровадження енергоощадливих технологій і переводити опалювання на альтернативні види палива.
7. Економіка держави продовжує великою мірою перебувати в тіні. Частка малого та середнього бізнесу в наповненні державного бюджету незначна.
8. Реформи затягуються в часі, центральна влада боїться приймати непопулярні рішення через наближення виборів.

Базові припущення інерційного сценарію – місцевий рівень:

9. Чисельність населення громади постійно зменшується, молодь після навчання у Києві не повертається додому.
10. Росте кількість людей похилого віку, зростає навантаження на бюджет.
11. Активна частина населення продовжує працювати в тіні, тінізація місцевої економіки перевищує 40%.
12. Інвестиційний потенціал території громади не використовується повною мірою. Господарські будівлі та споруди не використовуються та не оформлені відповідно чинного законодавства.
13. Відсутність бажання оптимізувати мережу навчальних та культурних закладів зменшує можливості розвитку громади у сфері благоустрою і реалізації розвиткових проєктів, приводить до того, що 95% бюджету громади витрачається на соціальні програми і утримання соціальних об'єктів.
14. Кошти на розвиток інфраструктури сільських територій використовуються на «латання дірок» і фінансування безперспективних об'єктів.
15. Громада не використовує «мультикультурний» та природний туристичний потенціал своєї території. Туристична інфраструктура не розвивається.
16. Громада нехтує можливостями, які несе міжмуніципальне співробітництво, завдяки близькості з подібними за структурою економіки громадами Київської області.

Результат інерційного сценарію:

- Демографічна ситуація в громаді приводить до значного занепаду економіки і остаточного перетворення території громади в «аграрний придаток» регіону. Кількість учнів в деяких навчальних закладах надалі не відповідає їх проєктним можливостям, а кошти на утримання одного учня дуже значні.
- Реальний сектор економіки через неефективну політику власників промислових підприємств практично відсутній. Населення живе за рахунок послуг і торгівлі, переважно не сплачуючи податки до бюджету.
- Якість життя продовжує падати. Дорожнє покриття руйнується, населення не має доступу до якісних медичних послуг та інших видів послуг.

- Рівень доходів населення надалі падає, місцева влада, латаючи «дірки» не має часу і компетенцій впроваджувати програми з розвитку малого і середнього бізнесу, проводити роботи з залучення громадськості до написання і впровадження розвиткових проектів.

- Культурні заклади через відсутність фінансування попадають в руїну і закриваються. Культурне життя мешканців обмежується до перегляду телепрограм і візитів на події в садочках і школах.

Модернізаційний сценарій розвитку будується на припущеннях, за яких формуються найсприятливіші, та водночас, реалістичні, зовнішні (національні та регіональні) та внутрішні (ті, які громада здатна сформулювати самостійно) фактори впливу.

Базові припущення модернізаційного сценарію – національний рівень:

1. Через тиск країн ЄС і США конфлікт на Сході припиняється, стабілізується фінансування на оборону та підтримку армії.

2. Реформи впроваджуються згідно з планом – медична, освітня, децентралізаційна.

3. ВВП зростає на рівні 3,5-4% щорічно.

4. Україна відновлює співпрацю з МВФ та ЄС в рамках макроекономічної допомоги.

5. Малий та середній бізнес внаслідок ефективної політики уряду виходить з «тіні», створюються робочі місця.

6. В Україну заходять великі інвестори. З'являється попит на промислові зони в сільській місцевості.

7. Фінансування Державного Фонду Регіонального Розвитку зростає до 1,5% ВВП щорічно. Реалізація розвиткових проектів сприяє відновленню стратегічно важливої інфраструктури.

8. Стратегічне планування на національному та регіональному рівнях йде в парі з розробкою Планів реалізації досягнення стратегічних пріоритетів розвитку.

9. Інвестиційний потенціал регіону можна легко оцінити і використати завдяки промоційним матеріалам та інвестиційним картам.

10. Стабілізується курс української валюти, кредити споживчі та на розвиток бізнесу стають доступнішими.

11. Держава розпочинає масштабні проекти з утеплення об'єктів соціальної та житлової сфери. Споживання газу в державі зменшується на 15%.

12. Створюються нові робочі місця, інвестори в боротьбі за кваліфікованого працівника підвищують зарплати до 14-16 тисяч гривень на місяць.

Базові припущення модернізаційного сценарію – місцевий рівень:

13. До громади завдяки правильній маркетинговій та інвестиційній політиці приходять бізнес. Господарські будівлі та споруди передані в оренду, укладено договори оренди відкриті нові підприємства.

14. Томашівська СТГ стає помітною на мапі регіону – через правильний вибір стратегічних пріоритетів і досягнення їх завдяки операційному плану, починає користуватись популярністю «Томашівський туризм», інфраструктурні проекти отримують підтримку з боку регіональної влади та програм ЄС.

15. Місцева влада, розуміючи потребу розвитку людського потенціалу, вкладає кошти в підвищення компетенційної спроможності активу мешканців, вміння писати і реалізовувати проекти. Як наслідок – проектні заявки, підготовлені мешканцями Томашівської СТГ конкурують за фінансування з Київськими проектами.

16. Завдяки проектам міжмуніципальної співпраці проводиться ефективний збір та управління сміття, прибирання доріг від снігу, надання інших послуг, у тому числі – безпечових.

17. Мережа навчальних та лікувальних закладів формується згідно реальних потреб громади.

18. Приділяється велика увага сприянню виробництва екологічної продукції та переходу до ековиробництва місцевими сільськогосподарськими підприємствами

Результат модернізаційного сценарію:

- Громада поступово формує свій новий власний імідж.
- Активно розвиваються сільськогосподарські підприємства з дотриманням екологічних норм.
- Зростає рівень доходів населення, що пожвавлює внутрішній ринок.
- Розвиток сільських територій громади забезпечується державними коштами, власними доходами бюджету громади та внаслідок соціального партнерства аграрного бізнесу та громади.
- Активне залучення державних субвенції та коштів з ДФРР разом з чітким планом модернізації інженерної та соціальної інфраструктури в середньостроковій перспективі дозволять підвищити рівень комфорту та життя в громаді.

4.2 Стратегічне бачення розвитку Томашівської СТГ

З метою залучення жителів Томашівської СТГ до безпосередньої участі у розробці стратегії розвитку Томашівської сільської територіальної громади до 2027 року та можливістю надання пропозицій, зауважень та рекомендацій, в соціальних мережах та сайті Томашівської СТГ жителям громади було запропоновано ознайомитися з SWOT-аналізом та висвітлити свою думку стосовно бачення майбутнього, а також представлені два альтернативні сценарії розвитку. Стратегічне бачення – це спільне, погоджене на основі консенсусу уявлення жителів про те, якою має бути громада в майбутньому. Стратегічне бачення доцільно формулювати досить розширено та деталізовано, навіть з визначенням певних показників, яких громада бажає досягти у майбутньому. Серцевиною Стратегічного бачення є основна, базова функція, яку виконує громада в системі району, регіону, країни. Необхідною ознакою Стратегічного бачення є впізнаваність громади в зовнішньому середовищі, яка відображається в її основних географічних, економічних, соціальних, історичних, культурних та інших характеристиках, що ними має відзначатися громада у майбутньому. Базуючись на результатах соціально-економічного аналізу, SWOT - аналізу та SWOT-матриці, враховуючи зовнішню загрозу, а саме пандемія коронавірусу в світі, члени робочої групи обрали, як базову, **конкурентну** (динамічну стратегію), яка передбачає формування конкурентних переваг громади шляхом мінімізації впливу на розвиток слабких сторін за допомогою можливостей, які зараз виникають в нашій країні та у світі. При цьому громада повинна максимально використати свої сильні сторони. В результаті після широкого обговорення було сформульовано наступне стратегічне бачення:

Томашівська громада – духовний центр Київщини, де створено клімат для розвитку дружнього до природного середовища підприємництва та туризму. Громада соціально-відповідального суспільства з розвинутою інфраструктурою, в якій затишно, безпечно, комфортно жити, працювати та відпочивати.

4.3 SWOT-аналіз Томашівської громади

Таблиця 25

Сильні сторони	Слабкі сторони
<ol style="list-style-type: none"> 1. Наявність водних ресурсів (річки, ставки, підземні джерела), що становить 1 % (245,9747га) 2. Наявність земельних ділянок під інвестиційні майданчики (землі промисловості та сільськогосподарського призначення) для малого та середнього бізнесу 3. Довіра до місцевої влади (60 % серед опитуваних) 4. Наближення до районного центру та столиці України. 5. Наявні запаси корисних копалин (граніту, піску, торфу). 6. Значні лісові ресурси 31% (8267,888га) 7. Наявність існуючих та потенційних туристичних об'єктів (монастир, гідрологічний заказник, джерела питної води) 8. Покриття мережею Інтернет практично у всіх населених пунктах (90%) 9. Наявність системи водопостачання в громаді 10. Налагоджена система вивезення сміття 11. Наявна система газопостачання та електрифікації в громаді 	<ol style="list-style-type: none"> 1. Часткова відсутність містобудівної документації 2. Неякісне дорожнє покриття в населених пунктах та між ними 70%. 3. Низька громадська активність жителів громади. 4. Відсутність банківських відділень, закладів в сфері побутового обслуговування. 5. Недостатня внутрішня транспортна мережа 6. Нерозвинена інфраструктура для дозвілля, відпочинку та спорту 7. Недостатня кількість робочих місць 8. Об'єкти комунальної власності в незадовільному стані в 70% 9. Часткова відсутність кваліфікованих кадрів на 50% (медицина, освіта, поліція) 10. Неоптимальна структура закладів освіти відносно до кількісних показників 11. Незадовільний стан навколишнього середовища 12. Невикористаний ресурс для наповнення бюджету 13. Недостатньо оптимізована видаткова частина бюджету 14. Низька народжуваність в громаді 15. Низька якість питної води 16. Низька свідомість жителів в поводженні з побутовими відходами

Можливості	Загрози
<ol style="list-style-type: none"> 1. Державна підтримка об'єднаних громад 2. Поширення та впровадження сучасних технологій енергоефективності 3. Розширення діяльності в Україні міжнародних проектів, які підтримуватимуть об'єднані громади 4. Збільшення попиту на сільський та зелений туризм 5. Світова тенденція до збільшення інтересу і попиту на якісну питну воду і екологічну продукцію 6. Прийняття Верховною радою України за основу законопроектів 2194 та 2195 які дозволять розширити повноваження у земельній сфері та здійснення планування використання земель 7. Налагодження міжмуніципального співробітництва 	<ol style="list-style-type: none"> 1. Демографічна криза в державі 2. Негативні зміни законодавства у сфері децентралізації 3. Наявність військового конфлікту на Сході України. 4. Відтік молоді та осіб працездатного віку/Міграція трудових ресурсів в країні 5. Негативний інформаційний вплив 6. Зниження рівня ґрунтових вод та інші екологічні загрози 7. Зміни законодавства в рамках зменшення соціальної підтримки населення 8. Реформа освіти – звуження можливостей вчителів щодо визначення програми в рамках реформи освіти 9. Відкриття ринку землі, що становить загрозу монополізації та відсутності фінансових ресурсів для викупу земельних ділянок представниками місцевого бізнесу та місцевої влади 10. Епідеміологічна та економічна криза в зв'язку з пандемією коронавірусу у світі

4.4 SWOT-матриця Томашівської громади

SWOT-матриця дозволяє виявити взаємозв'язки між «внутрішніми» (сильні та слабкі сторони) та «зовнішніми» (можливості та загрози) факторами, які мають стратегічне значення для Томашівської громади. Суцільна лінія символізує сильний взаємозв'язок. Саме ці взаємозв'язки дозволяють сформулювати порівняльні переваги, виклики і ризики, які є основою для стратегічного вибору – формулювання стратегічних та операційних цілей розвитку громади на довгострокову перспективу.

Порівняльні переваги

Підтримують







4.5 Порівняльні переваги, виклики і ризики Томашівської громади

Порівняльні переваги

(визначені в результаті аналізу сильних сторін і можливостей)

Державна бюджетна підтримка об'єднаних громад та розширення діяльності в Україні міжнародних проектів, які підтримуватимуть об'єднані громади, сприятимуть зростанню зацікавленості інвесторів до громади, а також наявність креативних підприємств стануть потужним механізмом розвитку та посилення сильних сторін Томашівської СТГ.

Покращенню економічної ситуації в громаді будуть сприяти такі сильні сторони як наближення до районного центру м. Фастів та столиці України м. Київ, наявність земельних ділянок під інвестиційні майданчики (землі промисловості та сільськогосподарського призначення) для започаткування або ведення бізнесу. Враховуючи вищезазначене можна зробити висновок щодо зростання у найближчій перспективі рівня зайнятості та доходів мешканців Томашівської громади.

Тенденцію зростання популярності сільського, зеленого, культурного та арготуризму серед населення України та Європи Томашівська СТГ може використати для власного розвитку, оскільки наявні існуючі та потенційні туристичні об'єкти (монастир, гідрологічний заказник) та значні лісові ресурси, а також наявність водних ресурсів (річки, ставки, підземлі джерела) в громаді підтримує світову концепції Сталого розвитку, що також позитивно відображається на інвестиційній привабливості громади.

Виклики

(визначені в результаті аналізу слабких сторін і можливостей)

Продовження реформ в Україні, розширення міжнародної технічної допомоги, державна підтримка об'єднаних громад, перерозподіл фінансових потоків з центру до місцевих бюджетів, прийняття на рівні держави бюджетних комунально-побутових програм створять передумови для підвищення економічної спроможності (збільшення закладів у сфері побутового обслуговування), покращення інфраструктури в Томашівській СТГ. З'явиться можливість підвищити свою конкурентноспроможність за рахунок приведення у належний стан об'єктів комунальної власності.

Медична реформа зумовить підвищення рівня надання медичних послуг в медзакладах Томашівської СТГ. Водночас покращиться стан будівель та матеріально-технічної бази медичних закладів громади.

Збільшення попиту на зелений туризм дозволить розширити внутрішню транспортну мережу, дозволить забезпечити робочими місцями працездатне населення (в тому числі пенсійного віку), розширить інфраструктуру для дозвілля та відпочинку. Прийняття відповідних змін у земельному законодавстві дозволять розпоряджатися всіма землями в громаді

Загрози

(визначені в результаті аналізу слабких сторін і загроз)

При дослідженні взаємозв'язків між слабкими сторонами та загрозами, встановлено, що демографічна криза та відтік молоді та осіб працездатного віку, для яких не створено необхідних виробничих та соціальних умов в громаді може обмежити розвиток існуючих підприємств та створення нових.

Існуючий дисбаланс у сферах економіки, зайнятості, бюджетних і комунальних послуг, доходів населення, інфраструктури та соціальній сфері у Томашівській СТГ може бути посилений у разі прийняття конституційної реформи, передачею на місцеву владу повноважень держави (субсидії, пільгове перевезення) без відповідного фінансового ресурсу, продовження або замороження військового конфлікту на сході України, постійної зміни діючого законодавства. Розвиток населених пунктів громади у такому випадку буде суттєво обмежений.

Зниження рівня ґрунтовних вод або інші екологічні загрози можуть негативно вплинути на і так незадовільний стан навколишнього середовища.

5. СТРАТЕГІЧНІ, ОПЕРАЦІЙНІ ЦІЛІ ТА ЗАВДАННЯ

Базуючись на результатах соціально-економічного аналізу, SWOT - аналізу та SWOT-матриці, члени робочої групи обрали, як базову, конкурентну (динамічну стратегію), яка передбачає формування конкурентних переваг громади шляхом мінімізації впливу на розвиток слабких сторін за допомогою можливостей, які зараз виникають в нашій країні та у світі. При цьому громада повинна максимально використати свої сильні сторони. В основі стратегії - збалансований комплексний розвиток усієї території на основі ресурсоефективності та дбайливого ставлення до довкілля. Таким чином були обрані три головні напрями розвитку Томашівської громади:

1. Економічний напрям – стратегічна ціль 1 «Підприємництво, дружнє до природного середовища»

2. Соціальний напрям – стратегічна ціль 2 «Соціально відповідальна спільнота з високими стандартами життя»

3. Екологічний напрям – стратегічна ціль 3 «Екологічно чиста територія з розвинуеною інфраструктурою»

Для досягнення стратегічного бачення, за кожною стратегічною ціллю були визначені операційні цілі та завдання. Розроблення і досягнення цілей формує основу для управління громадою. Стратегічні цілі повинні давати відповідь на запитання, що необхідно зробити, щоб досягти бачення розвитку громади:

Операційні цілі деталізовані в завданнях. Завдання дають відповіді на питання, яким шляхом, яким чином громада намагатиметься досягнути цілей свого розвитку.

Томашівська громада – духовний центр Київщини, де створено клімат для розвитку дружнього до природного середовища підприємництва та туризму. Громада соціально-відповідального суспільства з розвинуеною інфраструктурою, в якій затишно, безпечно, комфортно жити, працювати та відпочивати



Таблиця 26 Стратегічні, операційні цілі та завдання

Стратегічні цілі	Операційні цілі	Завдання
1. Підприємство, дружнє до природного середовища	1.1. Система інформування та залучення потенційного інвестора	1.1.1. Провести повну інвентаризацію ресурсів на території громади
		1.1.2. Сформувати інвестиційні пропозиції
		1.1.3. Створити доступ до інвестиційних продуктів.
		1.1.4. Розробити документи просторового планування
		1.1.5. Популяризувати бренд громади
	1.2. Підприємства обізнані і дотримуються вимог екологічних стандартів	1.2.1. Налагодити ефективний діалог з представниками бізнесу
		1.2.2. Створити систему контролю дотримання екологічних норм
	1.3. Сприяння розвитку підприємництва	1.3.1. Створити систему підтримки кооперативного руху, використання кластерної моделі та інструментів державно-приватного партнерства (далі – ДПП) в Томашівській громаді
	1.4. Інституційна та інформаційна підтримка розвитку туризму	1.4.1. Систематизувати інформацію про місцеві туристичні продукти
		1.4.2. Розмістити туристичні навігації на в'їзді в громаду та інших населених пунктів
		1.4.3. Удосконалити туристичну інфраструктуру
		1.4.4. Розробити туристичну промпродукцію та туристичний розділ на офіційному сайті сільської ради
2. Соціально відповідальна спільнота з високими стандартами життя	2.1. Розвиток громадського простору через підвищення самоорганізації та поінформованості населення	2.1.1. Налагодити діалог «Влада-громада»
		2.1.2. Сформувати ефективну систему надання адміністративних послуг жителям - Центр Дія
	2.2. Безпека жителів громади	2.2.1. Створити Систему забезпечення рівня громадської безпеки та порядку
		2.2.2. Підвищити рівень безпеки на автошляхах громади
		2.2.3. Модернізувати протипожежну систему громади
	2.3. Досягнення високих стандартів життя мешканців громади	2.3.1. Підвищити якість надання освітніх послуг
		2.3.2. Забезпечити доступність якісних медичних послуг усім жителям громади.
		2.3.3. Модернізувати сільські бібліотеки та заклади культури в сучасні осередки культурно-мистецького та освітнього простору
		2.3.4. Створити умови для розвитку фізичної культури і масового спорту для всіх вікових категорій
		2.3.5. Створити мережу гуртків в населених пунктах громади
		2.4.1. Налагодити транспортні послуги населенню

	2.4. Розвинена мережа послуг	2.4.2. Провести переговори щодо укладення Договору ММС з сусідніми громадами (міжмуніципальне співробітництво)
3. Екологічно чиста територія з розвинутою інфраструктурою	3.1 Система поводження з побутовими відходами	3.1.1.Розробити та впровадити Програму поводження з ПВ
	3.2. Створення інфраструктури для комфортного життя	3.2.1. Сучасні механізми співпраці КП «Злагода» з метою надання якісних побутових та комунальних послуг для населення
		3.2.2.Провести благоустрій водойм (річок, джерел)
		3.2.3.Спланувати та створити зони відпочинку, міні-сквери, у межах населених пунктів та у лісових зонах
	3.3. Енергоефективність	3.3.1.Провести енергоаудит усіх об'єктів комунальної власності
		3.3.2.Розробити комплексну програму енергозбереження та енергоефективності
	3.4. Якісні транспортні шляхи, що об'єднують усю громаду	3.4.1.Провести капітальний та поточний ремонт доріг на території громади з використанням сучасних технологій

6.ПЛАН РЕАЛІЗАЦІЇ СТРАТЕГІЇ

План реалізації Стратегії передбачає реалізацію проектних ідей та пропозицій, що надійшли від фізичних та юридичних осіб громади в рамках Стратегічних пріоритетів розвитку, визначених внаслідок роботи членів Робочої Групи з розробки Стратегії розвитку громади. Зазначені ідеї систематизовані, допрацьовані та викладені у каталозі технічних завдань на проекти місцевого розвитку.

Фінансове забезпечення реалізації Стратегії здійснюватиметься за рахунок:

Коштів місцевого бюджету, у тому числі бюджету розвитку;

Коштів Державного фонду регіонального розвитку;

Субвенції на розвиток інфраструктури СТГ та інших трансфертів з державного бюджету місцевим бюджетам та з інших місцевих бюджетів;

Міжнародної технічної допомоги Європейського Союзу;

Коштів міжнародних фінансових організацій;

Коштів інвесторів;

Власних коштів підприємств та населення якщо це передбачено проектами.

План реалізації Стратегії є: базою для середньострокового бюджетного планування та передбачає заходи, обсяги і джерела фінансування з визначенням індикаторів результативності їх виконання. Базовими принципами реалізації Стратегії є принципи системності та ієрархічності, збалансованості територіального розвитку та креативності.

Інформаційне забезпечення реалізації Стратегії забезпечується через висвітлення діяльності з впровадження та реалізації Стратегії через:

Засоби масової інформації;

Офіційний сайт Томашівської сільської територіальної громади;

Презентаційні заходи для мешканців громади і зацікавлених внутрішніх та зовнішніх інвесторів.

Інформаційне забезпечення реалізації Стратегії базується на принципах транспарентності і громадської підзвітності та реалізується Комітетом з управління впровадженням Стратегії.

Таблиця 27 Територія впливу проєктів Плану реалізації Стратегії розвитку

Стратегічна ціль 1**Підприємництво, дружнє до природнього середовища****Операційна ціль 1.1. Система інформування та залучення потенційного інвестора**

Діяльність/ завдання	Проектні ідеї для реалізації цілі/ завдання (продукт)	Результат реалізації діяльності / завдання	Показник оцінювання результату діяльності	Джерела верифікації показників	Відповідає за виконання	Джерела фінансування / кошти з бюджету СТГ	Термін реалізації
1.1.1. Провести повну інвентаризацію ресурсів на території громади	Проект «Он-лайн навігатор із залучення інвестицій»	Створено єдиний цифровий реєстр інвестиційних пропозицій за міжнародними стандартами	1 систематизований комплексний реєстр (на базі GIS системи)	Статистика, відкриті бази даних, перепис, інформаційні запити	Виконком Томашівської сільської ради / зовнішні експерти	1.Бюджетні кошти СТГ 2.Грантова підтримка 3.Інструменти ДПП	01.2026р.
1.1.2. Сформувати інвестиційні пропозиції							
1.1.3. Створити доступ до інвестиційних продуктів							
1.1.4. Розробити документи просторового планування	Проект «Просторове планування – запорука ефективного розвитку в громаді»	Розроблено комплексний план просторового розвитку	1 комплексний план просторового розвитку	Оприлюднено містобудівну документацію на офіційному сайті громади	Виконком Томашівської сільської ради	1.Бюджетні кошти СТГ 2.Грантова підтримка	01.2025р.
1.1.5. Популяризувати бренд громади	Проект «Завітай до Томашівки»	Проведено інформаційну кампанію з поширення бренду громади за її межами. Розміщено в центрі	30-50% кінцевої продукції (робіт, послуг), що реалізована з використанням	Опитування мешканців громади	Виконком Томашівської сільської ради	1.Бюджетні кошти СТГ 2. Інструменти ДПП	06.2022р.

Стратегія розвитку Томашівської сільської територіальної громади до 2027 року

		громади стелли «Я люблю Томашівку»	логотипу	Статистика по інформаційній кампанії			
--	--	------------------------------------	----------	--------------------------------------	--	--	--

Операційна ціль 1.2. Підприємства обізнані і дотримуються вимог екологічних стандартів

Діяльність/ завдання	Проектні ідеї для реалізації цілі/ завдання (продукт)	Результат реалізації діяльності / завдання	Показник оцінювання результату діяльності	Джерела верифікації показників	Відповідає за виконання	Джерела фінансування / кошти з бюджету СТГ	Термін реалізації
1.2.1. Налагодити ефективний діалог з представниками бізнесу	Консультативно-дорадчий орган при сільраді «Діалог»	Створено консультативно-дорадчий орган за участі підприємців при Виконкомі Томашівської СТГ	Рекомендації, обов'язкові до розгляду владою Розроблені спільні проекти ДПП	Статистична інформація, інформація з публічних джерел	Виконком Томашівської сільської ради	1.Бюджетні кошти СТГ 2.Грантова підтримка	2022р.
1.2.2. Створити систему контролю дотримання екологічних норм	Проект «Томашівка – ЕКОгромада»	Проведено екологічний аудит, здійснено стратегічну екологічну оцінку, дотримання всіма суб'єктами господарювання на території громади вимог екологічного законодавства та оцінки впливу на довкілля	Висновки та рекомендації екологічного аудиту, Висновки стратегічної екологічної оцінки, оцінки впливу на довкілля за вимогами законодавства	Відкриті дані, статистична інформація	Виконком Томашівської сільської ради	1.Бюджетні кошти СТГ 2.Програми грантової підтримки 3. Кошти суб'єктів підприємницької діяльності	На постійній основі

Операційна ціль 1.3. Сприяння розвитку підприємництва

Діяльність/ завдання	Проектні ідеї для реалізації цілі/ завдання (продукт)	Результат реалізації діяльності / завдання	Показник оцінювання результату діяльності	Джерела верифікації показників	Відповідальний за виконання	Джерела фінансування / кошти з бюджету СТГ	Термін реалізації
1.3.1. Створити систему підтримки кооперативного руху, використання кластерної моделі та інструментів державно-приватного партнерства (далі – ДПП) в Томашівській громаді	Створення кооперативів з збору ягід, фруктів, фундуку та переробки молочної продукції	<ul style="list-style-type: none"> - Вивчено досвід роботи успішних кооперативів - Використано кластерну модель та інструменти ДПП в межах громади - Проведено навчально-інформаційну кампанії з метою популяризації ідеї створення кооперативів - Використано кластерну модель та інструментів ДПП та виявлено зацікавлення домогосподарств для впровадження - Сформовано та створено в населених пунктах с. Дідівщина та с. Великі Гуляки ініціативні групи 	2-3 створені кооперативи 1-2 кластери 3-5 договори ДПП Збільшення надходжень до бюджету громади на 100 % від діяльності суб'єктів господарювання	Статистичні дані	Виконком Томашівської сільської ради, ініціативна група аграріїв	1.Бюджетні кошти СТГ 2.Програми державної підтримки	2027р.

Стратегія розвитку Томашівської сільської територіальної громади до 2027 року

		майбутніх кооперативів, кластерів, проєктів ДПП - Надано консультативно-дорадчу допомогу засновникам кооперативів, кластерів, учасників договорів ДПП					
--	--	--	--	--	--	--	--

Операційна ціль 1.4. Інституційна та інформаційна підтримка розвитку туризму

Діяльність/ завдання	Проектні ідеї для реалізації цілі/ завдання (продукт)	Результат реалізації діяльності / завдання	Показник оцінювання результату діяльності	Джерела верифікації показників	Відповідальний за виконання	Джерела фінансування / кошти з бюджету СТГ	Термін реалізації
1.4.1. Систематизувати інформацію про місцеві туристичні продукти	Проект «Завітай до Томашівки»	Сформувати туристичний паспорт громади - електронний каталог готових туристичних пропозицій громади (туристичних продуктів)	1 туристичний паспорт (електронний каталог)	Офіційний сайт сільської ради, інтернет джерела, соціальні мережі	Виконком Томашівської сільської ради, ініціативні жителі громади	1.Бюджетні кошти СТГ 2.Програми грантової підтримки 3. Кошти суб'єктів підприємницької діяльності	06.2022р .
1.4.2. Розмістити туристичні навігації на в'їзді в		Промарковано вело, піші, автомаршрути	Встановлені <u>100</u> вказівників та <u>18</u> інформаційних табличок	Офіційний сайт сільської ради,	Виконком Томашівської сільської ради	1.Бюджетні кошти СТГ	2023р.

Стратегія розвитку Томашівської сільської територіальної громади до 2027 року

громаду та інших населених пунктів				інтернет джерела, соціальні мережі			
1.4.3. Удосконалити туристичну інфраструктуру	Проект «Слідами панів Хоецьких» Проект «Покращення туристичної інфраструктури навколо р. Ірпінь, р. Унава та р. Свинорийка»	Створено якісний туристичний продукт: Розчищено русло р. Ірпінь та р. Унава; Відремонтовано мостові переходи; Створено історико-культурний туристичний маршрут	6 нових об'єктів туристичної інфраструктури	Офіційний сайт сільської ради, інтернет джерела, соціальні мережі	Виконком Томашівської сільської ради	1.Бюджетні кошти СТГ 2.Програми державної підтримки 3.Програми грантової підтримки	2024р.
1.4.4. Розробити туристичну промпродукцію та туристичний розділ на офіційному сайті сільської ради	Проект «Завітай до Томашівки»	Виготовлена промпродукція проведено промокампанію, створено туристичний розділ на офіційному сайті громади	збільшилась кількість туристів на 50%	Офіційний сайт сільської ради, інтернет джерела, соціальні мережі	Виконком Томашівської сільської ради, підрядна організація	1.Бюджетні кошти СТГ	06.2022р .

Стратегічна ціль 2

Соціально відповідальна спільнота з високими стандартами життя

Операційна ціль 2.1. Розвиток громадського простору через підвищення самоорганізації та поінформованості населення

Діяльність/ завдання	Проектні ідеї для реалізації цілі/ завдання (продукт)	Результат реалізації діяльності / завдання	Показник оцінювання результату діяльності	Джерела верифікації показників	Відповідальний за виконання	Джерела фінансування / кошти з бюджету СТГ	Термін реалізації
----------------------	---	--	---	--------------------------------	-----------------------------	--	-------------------

Стратегія розвитку Томашівської сільської територіальної громади до 2027 року

2.1.1. Налагодити діалог «Влада-громада»	Проект «Своє для своїх» Проект "Інтернет- в кожному домі"	<ul style="list-style-type: none"> - Розроблено і діє автоматизована система для звернень громадян зі зворотним зв'язком; - Інформаційне видання громади; - Посилено участь громади в проєкті «Громадський бюджет»; - Функціонує Громадська рада для забезпечення участі громади в прийнятті рішень; - Забезпечення покриття мережею Інтернет територію всіх населених пунктів 	<ul style="list-style-type: none"> - Кількість опрацьованих звернень (реєстр звернень) - Діюча сторінка у соціальних мережах; - Щомісячне інформаційне видання громади; - 2 реалізовані громадські проєкти щороку - 100% території громади покрито мережею Інтернет 	<ul style="list-style-type: none"> - Опитування мешканців - Діалог в соціальних мережах - Статистика дзвінків та звернень 	Виконком Томашівської сільської ради	1.Бюджетні кошти СТГ 2. Інші додаткові кошти 3. Грантова підтримка	06.2023р .
2.1.2. Сформувати ефективну систему надання адміністративних послуг жителям - Центр Дія	Проект «Дієвий ЦНАП»	Розширений перелік надання адміністративних послуг	150 адміністративних послуг, які можна отримати через ЦНАП	Звітність ЦНАПу	ЦНАП	1.Бюджетні кошти СТГ	06.2022р .

Операційна ціль 2.2. Безпека жителів громади

Діяльність/ завдання	Проектні ідеї для реалізації цілі/ завдання (продукт)	Результат реалізації діяльності / завдання	Показник оцінювання результату діяльності	Джерела верифікації показників	Відповідальний за виконання	Джерела фінансування / кошти з бюджету СТГ	Термін реалізації
2.2.1. Створити Систему забезпечення рівня громадської безпеки та порядку	Проект «Поліцейський офіцер громади» Проект «Громадська варта»	<ul style="list-style-type: none"> - Функціонує Пункт поліції - Працює офіцер громади з службовим автомобілем - Створена «громадська варта» з охорони правопорядку - Впроваджено систему відеоспостереження в місцях соціальної комунікації громадян та на межах в'їздів у населених пунктах з виводом інформації на пункт охорони громадської безпеки 	<ul style="list-style-type: none"> - Зменшення кількості злочинів на 40% - Оперативне виявлення та усунення проявів порушення громадської безпеки; - Доказова база правопорушень збільшилась на 60% 	Звітність правоохоронних органів Статистична інформація	Виконком Томашівської сільської ради	1.Бюджетні кошти СТГ 2. Інші додаткові кошти 3. Грантова підтримка	2022р.
2.2.2. Підвищити рівень безпеки на автошляхах громади	Проект «Безпечна громада»	Облаштовано безпечні пішохідні переходи, тротуари у небезпечних місцях, встановлено дорожні знаки та дорожню розмітку.	Зменшення рівня ДТП на 70 %	Статистичні дані	Виконком Томашівської сільської ради	1.Бюджетні кошти СТГ 2. Інші додаткові кошти 3. Грантова підтримка	06.2022р.
2.2.3.		- Збудовано новий пункт пожежної команди (Центр	Зменшення кількості пожеж	Статистичні дані	Виконком Томашівс	1.Бюджетні кошти СТГ	2025р.

Стратегія розвитку Томашівської сільської територіальної громади до 2027 року

Модернізувати протипожежну систему громади		Безпеки) та придбано новий пожежний автомобіль - Проведено профілактичну роботу по запобіганню пожеж - Оновлено матеріально-технічну базу пожежних команд	на 50%.		ької сільської ради	2. Інші додаткові кошти 3. Грантова підтримка 4. Програми державної підтримки	
--	--	---	---------	--	---------------------	---	--

Операційна ціль 2.3. Досягнення високих стандартів життя мешканців громади

Діяльність/ завдання	Проектні ідеї для реалізації цілі/ завдання (продукт)	Результат реалізації діяльності / завдання	Показник оцінювання результату діяльності	Джерела верифікації показників	Відповідальний за виконання	Джерела фінансування / кошти з бюджету СТГ	Термін реалізації
2.3.1. Підвищити якість надання освітніх послуг	Проект «Якісна освіта-потужна громада»	- Створено сучасний комфортний освітній простір (комфортні умови для навчання за допомогою сучасних технічних засобів) - Діють гуртки при освітніх закладах та інших закладах, зручних для відвідування - Діє програма «Якісне харчування-здорова дитина»	- Рівень ЗНО вищий на 15% - Кількість дітей, які охоплені позашкільною освітою підвищено на 30 % - Харчуються 100% бажаючих дітей	Статистичні дані відділу освіти, культури, молоді, спорту та туризму Опитування батьків Моніторинг ові дослідження	Виконком Томашівської сільської ради Відділ освіти, культури, молоді, спорту та туризму	1.Бюджетні кошти СТГ 2. Інші додаткові кошти 3. Грантова підтримка 4. Програми державної підтримки	2027р.

Стратегія розвитку Томашівської сільської територіальної громади до 2027 року

		<ul style="list-style-type: none"> - Посилено варіативний складник освітньої програми за рахунок додаткових можливостей - Вдосконалено систему профорієнтаційної роботи - Налагоджено належну комунікацію між вчителями з обміну досвідом - Налагоджено діалог «батьки-діти-вчителі» - 100% налагоджено підвезення учнів до освітніх закладів (за потребою) 					
2.3.2. Забезпечити доступність якісних медичних послуг усім жителям громади.	Проект «Медицина громади»	<ul style="list-style-type: none"> - Приведено у відповідність до сучасних стандартів медичних установ, - Придбано сучасні автомобілі для медобслуговування населення (2 автомобілі та інший транспорт) - Запроваджено прийом вузькопрофільними спеціалістами в амбулаторіях. - Працює медичний персонал у необхідній кількості (потреба – 1 лікар, 2 фельдшера) - Створено пільгові умови для діяльності сімейних 	100 % населення перебувають під медичним наглядом 95% населення заключили декларації з сімейними лікарями громади Знижено рівень захворюваності на 15-20%	Статистичні дані Опитування	Виконком Томашівської сільської ради	1.Бюджетні кошти СТГ 2. Кошти обласного бюджету та ДФРР 3.Грантова підтримка 2. Інші додаткові кошти	2027р.

Стратегія розвитку Томашівської сільської територіальної громади до 2027 року

		лікарів (оренда приміщень, житло) - Проведення інформаційної кампанія з залучення лікарів в громаду					
2.3.3. Модернізувати сільські бібліотеки та заклади культури в сучасні осередки культурно-мистецького та освітнього простору	Проект «Центри дозвілля для всіх категорій громадян» Проект «Фестиваль громади» Проект «Центр розвитку особистості»	<ul style="list-style-type: none"> - Створено сучасну систему культурно – мистецьких закладів громади - Реалізована програма розвитку культури - Створено систему розвитку кадрів, оволодіння сучасними методиками роботи - Відроджено народні промисли та місцеві традиції. Народні умільці в кожному селі - Діє інформаційний та виховний механізм громади - Діють тематичні виховні програми (мораль, сім'я, етика, любов до природи, духовність, правове виховання молоді, профілактика злочинності) на базі шкіл, бібліотек, закладів культури, підприємств - Організовано і проведено виїзні тематичні семінари 	<ul style="list-style-type: none"> - 5 закладів культури відремонтовано; - Кількість відвідувань бібліотек збільшено у 4 рази - 80% населення приймає участь у культурному житті громади - Кількість проведених тематичних кампаній в рік 	Статистичні дані Опитування мешканців	Виконком Томашівської сільської ради Відділ освіти, молоді, спорту та туризму Працівники соціальної сфери	1.Бюджетні кошти СТГ 2. Грантова підтримка 3. Програми державної підтримки. 4.Інші додаткові кошти	2023р.

Стратегія розвитку Томашівської сільської територіальної громади до 2027 року

		- Створено та розміщено тематичні відео у соціальних мережах, друковані матеріали.					
2.3.4. Створити умови для розвитку фізичної культури і масового спорту для всіх вікових категорій	Проект «Активна громада» (активне та здорове дозвілля)	<ul style="list-style-type: none"> - Працює фахівець зі спорту, який забезпечує програму розвитку спорту - Запроваджено обов'язкову ранкову зарядку в закладах освіти, на підприємствах та установах. - Розроблено та оприлюднено Календар спортивних активностей на рік (естафети, масові змагання, спортивні фестивалі) 	<ul style="list-style-type: none"> - Спортивні команди СТГ мають відзнаки на рівні області та держави - Залучено 80% дітей та 40% дорослих до занять фізкультурою та спортом. - Зміцнено здоров'я жителів громади на 15-20 %. 	Опитування мешканців Звітність різних установ	Виконком Томашівської сільської ради Відділ освіти, культури, молоді, спорту та туризму Адміністрація команд	1.Бюджетні кошти СТГ 2. Грантова підтримка 3. Програми державної підтримки 4. Спонсорська підтримка	2027р.
2.3.5. Створити мережу гуртків в населених пунктах громади	Проект «Освітній простір громади»	Гуртки створено і функціонують Попит населення задоволено	12 освітніх та культурно-мистецьких гуртків у сільських населених пунктах <u>80 %</u> дітей залучено до діяльності гуртків	Звіт про роботу відділу освіти, культури, молоді, спорту та туризму	Виконком Томашівської сільської ради Відділ освіти, культури, молоді, спорту та туризму	1.Бюджетні кошти СТГ 2.Спонсорська підтримка	2024р.

Операційна ціль 2.4. Розвинена мережа послуг

Діяльність/ завдання	Проектні ідеї для реалізації цілі/ завдання (продукт)	Результат реалізації діяльності / завдання	Показник оцінювання результату діяльності	Джерела верифікації показників	Відповідальний за виконання	Джерела фінансування / кошти з бюджету СТГ	Термін реалізації
2.4.1. Налагодити транспортні послуги населенню	Проект «Мобільна громада» (підвищення рівня мобільності в громаді)	- Створено маршрути транспортного сполучення сільських населених пунктів громади з її центром (включно з веломаршрутами та пішими маршрутами). - Налагоджено роботу з місцевими перевізниками щодо якісних та зручних сполучень з районним та обл. центрами	100% території громади охоплено транспортним сполученням 80 % населення задоволені якістю транспортних послуг	Статистична звітність Опитування жителів	Виконком Томашівської сільської ради	1.Бюджетні кошти СТГ 2.Інші додаткові кошти 3. Грантова підтримка	2027 р.
2.4.2. Провести переговори щодо укладення Договору ММС з сусідніми громадами (міжмуніципальне співробітництво)	Проект «Центр побутових послуг» (сучасні, в т.ч. віртуальні механізми реєстрації заявок)	- Розширено сферу послуг, які надаються в громаді - Розроблено та діє система збору, реєстрації та задоволення заявок на надання комунальних послуг	Кількість заяв на отримання комунальних послуг Кількість договорів із спеціалістами (аутсорс)	Статистична звітність	Виконком Томашівської сільської ради КП «Злагода»	1.Бюджетні кошти СТГ 2. Інші додаткові кошти 3. Кошти ДФРР	2027р.

Стратегія розвитку Томашівської сільської територіальної громади до 2027 року

		- Укладено договори із спеціалістами - Підписано договір ММС із сусідніми громадами.				3. Грантова підтримка	
--	--	---	--	--	--	-----------------------	--

Операційна ціль 2.5. Модернізація інфраструктури громади

Діяльність/ завдання	Проектні ідеї для реалізації цілі/ завдання (продукт)	Результат реалізації діяльності / завдання	Показник оцінювання результату діяльності	Джерела верифікації показників	Відповідальний за виконання	Джерела фінансування / кошти з бюджету СТГ	Термін реалізації
2.5.1. Провести капітальні та поточні ремонти закладів освіти, медицини, культури та спорту із впровадженням енергоефективних та енергозберігаючих технологій	Проект «Сучасний заклад освіти, медицини, культури і спорту»	Сучасні та комфортні умови для навчання, культурного відпочинку та занять спортом	Відремонтовано заклади освіти – 100%, заклади культури – 80%	Звіти структурних підрозділів	Виконком Томашівської сільської ради, Відділ освіти, культури, молоді, спорту та туризму, підрядні організації	1.Бюджетні кошти СТГ 2. Інші додаткові кошти 3. Кошти ДФРР 3. Грантова підтримка	2027р.
2.5.2. Оновити матеріально-технічну базу освіти, медицини, культури та спорту		Оновлено до сучасних вимог матеріально-технічну базу освіти, культури, медицини, фізичної культури та спорту	Покращення соціального добробуту населення та фізичного здоров'я	Звіт відділу освіти, культури, молоді, спорту та туризму	Виконком Томашівської сільської ради, підрядні організації	1.Бюджетні кошти СТГ 2. Інші додаткові кошти 3. Кошти ДФРР	2025р.

Стратегія розвитку Томашівської сільської територіальної громади до 2027 року

			громадян на <u>30</u> <u>%</u>		ї	3. Грантова підтримка	
2.5.3. Реконструювати та провести ремонт мереж водопостачання та водовідведення	Проект «Чиста вода»	Якісне водопостачання та водовідведення	Реконструйовано та відремонтовано 80% мереж водопостачання та водовідведення,	Звіт КП «Злагода»	Виконком Томашівської сільської ради, КП «Злагода», підрядні організації	1.Бюджетні кошти СТГ 2. Інші додаткові кошти 3. Кошти ДФРР 3. Грантова підтримка	2027р.
2.5.4. Провести реконструкцію та ремонт мереж вуличного освітлення з використанням енергозберігаючих технологій	Проект «LED -світло»	Якісне освітлення в громаді Безпечні та комфортні умови проживання населення громади	Побудовано нові мереж вуличного освітлення, реконструйовано та відремонтовано мережі вуличного освітлення	Статистична звітність	Виконком Томашівської сільської ради, підрядні організації	1.Бюджетні кошти СТГ 2. Інші додаткові кошти 3. Кошти ДФРР 3. Грантова підтримка	2027р.

Стратегічна ціль 3

Екологічно чиста територія з розвиненою інфраструктурою

Операційна ціль 3.1. Система поводження з побутовими відходами

Стратегія розвитку Томашівської сільської територіальної громади до 2027 року

Діяльність/ завдання	Проектні ідеї для реалізації цілі/ завдання (продукт)	Результат реалізації діяльності / завдання	Показник оцінювання результату діяльності	Джерела верифікації показників	Відповідальний за виконання	Джерела фінансування / кошти з бюджету СТГ	Термін реалізації
3.1.1. Розробити та впровадити Програму поводження з ПВ	Проект «Відходи – це доходи»	<ul style="list-style-type: none"> - 100 % стихійних звалищ ліквідовано; - На теренах громади працює система сортування або система роздільного збору сміття - Налагоджено вивіз сміття за графіком - Зменшено кількості ПВ, що вивозяться на полігон - Модернізовано котельні установи – замінено на котли з утилізації ПВ (сміттєспалювальні котли) - Забезпечено дієвий моніторинг та контроль стану вивозу сміття населенням, підприємствами та з місць стихійних сміттєзвалищ - Підвищено рівень екологічної свідомості мешканців. <ul style="list-style-type: none"> - Зменшено негативний вплив мешканців на середовище 	<ul style="list-style-type: none"> - 80% сміття в громаді сортується, збирається та вивозиться централізовано - 50% сміття в громаді є паливом - Облаштовано контейнерних майданчиків – 7 - Встановлено контейнери для роздільного збору ПВ – 35 (при концепції роздільного збору) - 100% стихійних сміттєзвалищ ліквідовано - 100% громадян, 	Дослідження санітарно-епідемічного стану в населених пунктах (екоаудит, стратегічна екологічна оцінка, впливу на довкілля) Опитування мешканців	Виконком Томашівської сільської ради, підрядні організації	1.Бюджетні кошти СТГ 2. Грантова підтримка	2027р.

Стратегія розвитку Томашівської сільської територіальної громади до 2027 року

			<p>100% підприємств мають договори про поводження з ПВ</p> <ul style="list-style-type: none"> - Кількість проведених екологічних заходів. - Кількість мешканців, які виконують вимоги екологічної програми 				
--	--	--	--	--	--	--	--

Операційна ціль 3.2. Створення інфраструктури для комфортного життя

Діяльність/ завдання	Проектні ідеї для реалізації цілі/ завдання (продукт)	Результат реалізації діяльності / завдання	Показник оцінювання результату діяльності	Джерела верифікації показників	Відповідальний за виконання	Джерела фінансування / кошти з бюджету СТГ	Термін реалізації
----------------------	---	--	---	--------------------------------	-----------------------------	--	-------------------

Стратегія розвитку Томашівської сільської територіальної громади до 2027 року

3.2.1. Сучасні механізми співпраці КП «Злагода» з метою надання якісних побутових та комунальних послуг для населення	Проект «Співпраця створює комфорт в громаді»	<ul style="list-style-type: none"> - Населення громади отримує якісні послуги різних напрямків; - Придбана необхідна комунальна техніка. - Налагоджено співпрацю з різними учасниками 	<ul style="list-style-type: none"> - 70 % населення отримує якісні послуги; - 90 % завантаженості комунальної техніки; - 50% рентабельності (прибутковості) КП «Злагода» 	Розрахунки КП «Злагода» (фінансові звіти)	Виконком Томашівської сільської ради, КП «Злагода»	1.Бюджетні кошти СТГ 2. Інші додаткові кошти	2025р.
3.2.2. Провести благоустрій водойм (річок, джерел)	Проект «Чиста вода» Проект «Покращення туристичної інфраструктури навколо р. Ірпінь, р. Унава та р. Свинорийка»	<ul style="list-style-type: none"> - Розроблено проектну документацію та реалізовано проекти - Чисті водойми - Привабливий та зручний для використання стан джерел - Обладнано зони відпочинку навколо водойм 	<ul style="list-style-type: none"> - 100% благоустроєних водойм - Передано частину водойм в оренду - Облаштовано 14 зон (по 2 зони на кожен старостинський округ) відпочинку біля водойм 	Статистична звітність Опитування мешканців	Виконком Томашівської сільської ради	1.Бюджетні кошти СТГ 2. Обласні програми 3. Кошти ДФРР, 4. Грантова підтримка 5.Громадські організації	2027р.
3.2.3. Спланувати та створити зони відпочинку, міні-	Проект «Легені громади»	В громаді наявні комфортні та безпечні зони відпочинку, облаштовані відповідно до санітарних	На кожен старостинський округ – 2 зони: 1 - паркова,	Документація Звітність Опитування	Виконком Томашівської	1.Бюджетні кошти СТГ	2025р.

Стратегія розвитку Томашівської сільської територіальної громади до 2027 року

сквери, у межах населених пунктів та у лісових зонах		норм з урахуванням пропозицій мешканців.	1 -лісова	жителів	сільської ради	2.Інші додаткові кошти	
--	--	--	-----------	---------	----------------	------------------------	--

Операційна ціль 3.3. Енергоефективність

Діяльність/ завдання	Проектні ідеї для реалізації цілі/ завдання (продукт)	Результат реалізації діяльності / завдання	Показник оцінювання результату діяльності	Джерела верифікації показників	Відповідальний за виконання	Джерела фінансування / кошти з бюджету СТГ	Термін реалізації
3.3.1. Провести енергоаудит усіх об'єктів комунальної власності	Проект «Зелена енергія»	Впроваджено заходи з енергоефективності щодо усіх об'єктів	- У 100 % установ реалізовано заходи з енергоефективності - На 60 % знижено витрати на енергоносії	Результати енергоаудиту Звітність	Виконком Томашівської сільської ради	1.Бюджетні кошти СТГ 2. Кошти ДФРР 3.Грантова підтримка	2025р.
3.3.2. Розробити комплексну програму енергозбереження та енергоефективності		- Комунальні заклади переведено на альтернативні джерела енергії - Населення поінформовано та вмотивоване до використання альтернативних джерел енергії	- 50% комунальних закладів та 50% населення користується альтернативними джерелами енергії	Статистична звітність Результати опитування громадян	Виконком Томашівської сільської ради	1.Бюджетні кошти СТГ 2. Кошти ДФРР 3.Грантова підтримка	2027р.

Стратегія розвитку Томашівської сільської територіальної громади до 2027 року

			- Кількість підключених мереж				
--	--	--	-------------------------------	--	--	--	--

Операційна ціль 3.4. Якісні транспортні шляхи, що об'єднують усю громаду

Діяльність/ завдання	Проектні ідеї для реалізації цілі/ завдання (продукт)	Результат реалізації діяльності / завдання	Показник оцінювання результату діяльності	Джерела верифікації показників	Відповідальний за виконання	Джерела фінансування / кошти з бюджету СТГ	Термін реалізації
3.4.1. Провести капітальний та поточний ремонт доріг на території громади з використанням сучасних технологій	Проект «Мобільна громада»	<ul style="list-style-type: none"> - Виготовлена проектно-кошторисна документація - Проведено ремонтні роботи (поточного та капітального ремонту дорожнього покриття) - Якісне дорожнє покриття 	100% якісних доріг 95% схвальних відгуків користувачів	Акти прийому виконаних робіт Опитування населення	Виконком Томашівської сільської ради	1.Бюджетні кошти СТГ 2.Грантова підтримка 3.Програми державної підтримки 4.Кошти ДФРР	2027р.

Припущення і ризики

Важливими припущеннями успішності реалізації розробленої Стратегії розвитку Томашівської громади є доступність коштів державної субвенції на розвиток інфраструктури СТГ та інших державних субвенцій, доступність та прозорість фінансових ресурсів Державного фонду регіонального розвитку, а також доступність іншого передбаченого конкретними проектами фінансування для їхнього впровадження. Реалізація у Томашівській громаді проектів місцевого розвитку за умови залучення МТД сприятиме досягненню позитивних результатів.

Ще одним важливим припущенням є забезпечення належного кадрового забезпечення органів влади громади та налагодження ефективної системи проектного менеджменту.

Наявність коштів та знань з питань проектного менеджменту, відповідних технічних знань, є важливими загальними припущеннями для успішної реалізації стратегії. Можливості реалізації програми є ускладненими, оскільки Томашівська СТГ раніше не працювала у режимі довгострокового планування та виконання запланованого. Варто провести значну інформаційну роботу серед місцевих політичних та бізнесових еліт для належної підтримки стратегічних ініціатив та впровадження проектів.

До реалізації стратегії повинні бути залучені громадські організації, програми міжнародної технічної допомоги, державні установи, приватні інвестори зі своїми знаннями, людськими, інформаційними, матеріальними та фінансовими ресурсами.

Деякі проекти з плану реалізації Стратегії можуть бути більш ефективними при застосуванні конкурсних механізмів – доступ до суспільних благ повинен бути забезпечений за прозорими правилами.

Підвищення спроможності місцевого населення та установ і їхня готовність взяти участь та надати підтримку у реалізації Стратегії є наступним важливим припущенням, що допомагає максимально використати сільськогосподарський, туристичний і підприємницький потенціал територій громади.

Основні ризики, пов'язані зі здійсненням програми включають:

- Зниження інвестиційної привабливості країни і регіону;
- Зменшення обсягів, або скасування субвенції на розвиток інфраструктури об'єднаних територіальних громад;
- Нездатність встановити і використовувати зв'язки між населеними пунктами громади.
- Нераціональне використання земель громади, передусім – у аграрному секторі.
- Неможливість встановлення необхідних партнерських відносин та/або отримання критичної маси зацікавлених мешканців, готових підтримати реалізацію конкретних проектів та Стратегії в цілому.
- Відсутність місцевих знань та управлінської спроможності для реалізації проектів і відсутність успіхів у мобілізації необхідних ресурсів (коштів).
- Невчасне вирішення соціальних, освітніх, інфраструктурних, екологічних та інших проблем населення.

7.СИСТЕМА УПРАВЛІННЯ, МОНІТОРИНГУ ТА ООНОВЛЕННЯ СТРАТЕГІЇ

Реалізація завдань стратегії передбачає виконання одночасно багатьох завдань різними структурами виконкому ради за участі багатьох партнерів, що ставить перед керівництвом громади питання раціонального управління цим доволі складним процесом. Система управління стратегією має два рівні: політичний та технічний. Політичний рівень забезпечує особисто голова громади, виконавчий комітет та рада. На цьому рівні заслуховуються та затверджуються звіти Комітету з управління впровадженням стратегії, пропозиції щодо внесення змін (оновлення) стратегії. Рада приймає рішення щодо внесення

змін до стратегії на підставі пропозицій голови. Технічний рівень управління і моніторингу виконує Комітет з управління впровадженням стратегії, який:

- забезпечує виконання завдань стратегії згідно затвердженого плану;
- здійснює моніторинг соціально-економічного стану громади за визначеними показниками;
- аналізує співвідношення основних соціально-економічних показників громади та зовнішнього середовища (області, країни, світу тощо);
- вивчає основні політичні, економічні, фінансові, соціальні, наукові, технологічні і т.д. тенденції, визначає їх впливи на громаду,
- формує пропозиції стратегічних сценаріїв в нових політичних, соціально-економічних умовах зовнішнього середовища,
- аналізує соціально-економічні тенденції найближчих конкурентів у порівнянні з показниками громади, аналізує загрози, які надходять від конкурентів,
- формує пропозиції змін до цілей і завдань, які необхідно вносити до стратегії як відповідь на виявлені нові загрози і можливості.

Управління процесом реалізації стратегії

Управління процесом реалізації стратегії розвитку Томашівської сільської громади проводиться за принципами єдності управління, персональної відповідальності, прозорості та поточної координації дій. Адміністрування процесу реалізації стратегічного плану здійснюється виконавчим комітетом та відповідними структурними підрозділами ради. З метою координації дій розпорядженням голови створюється постійно діючий Комітет з управління впровадженням стратегії розвитку (далі – КУВ). До складу КУВ входять відповідальні за виконання завдань стратегічного плану. Очолює КУВ перший заступник голови. Повний склад КУВ та персональна відповідальність за реалізацію завдань стратегії розвитку визначається розпорядженням голови. КУВ збирається не рідше одну раз на квартал та виконує наступні функції:

- організовує взаємодію підрозділів виконавчих органів ради, органів державної влади, підприємств та установ громади в процесі реалізації стратегії розвитку, програм та проектів розвитку СТГ.
- здійснює підготовку щорічних звітів про стан реалізації стратегії розвитку, надає їх голові та презентує їх на останньому в році черговому пленарному засіданні ради. Повний текст звіту підлягає обов'язковому розміщенню в мережі Інтернет.
- здійснює підготовку квартальних звітів про стан реалізації стратегічного плану, надає їх голові та презентує на засіданні виконкому.

Пропозиції щодо зміни основного тексту стратегії розвитку Томашівської СТГ розглядаються відділом регіонального розвитку, земельних ресурсів, благоустрою та проектно-інвестиційної діяльності, обговорюються на чергових та позачергових нарадах КУВ і виносяться на розгляд сесії Томашівської ради один раз на рік (по необхідності, двічі на рік).

Процедура моніторингу стратегії. Головний сенс моніторингу полягає у виконанні двох взаємопов'язаних функцій – спостереження (відслідковування) та попередження. Відслідковування проводиться з метою виявлення відповідності наявного стану речей бажаному результату, а спостереження – з метою попередження небажаних наслідків. Моніторинг стратегічного плану розвитку Томашівської СТГ включає три рівні:

1) Моніторинг зовнішнього середовища розвитку громади. Базується на аналізі основних показників, що характеризують ситуацію в державі в цілому та Київській області, які є стратегічно важливими для громади. Підсумки підводяться один раз на рік та доводяться як частина зведеного аналітичного моніторингового звіту.

2) Моніторинг процесу реалізації стратегії відповідно до наступних показників:

- обсяги фактичних доходів місцевого бюджету на душу населення (без трансфертів), грн.;

Стратегія розвитку Томашівської сільської територіальної громади до 2027 року

- обсяги фактичних поточних видатків місцевого бюджету на душу населення , грн.;
- обсяги фактичних капітальних видатків (розвитку) місцевого бюджету на душу населення, грн.;
- середня місячна заробітна плата, грн.;
- обсяг інвестицій в основний капітал;
- загальний обсяг експорту (за наявності), тис.долл.США;
- обсяг прямих іноземних інвестицій в громаду (за наявності), тис. долл. США;
- чисельність населення, зайнятого у всіх сферах економіки, чол.;
- чисельність населення, зайнятого в кооперативах, чол.;
- кількість кооперативів на 1 000 осіб, од.;
- кількість зареєстрованих безробітних, чол.;
- кількість активно діючих громадських організацій, од.;
- частка довжини автошляхів з пошкодженням покриттям до загальної довжини автошляхів, км;
- середній бал за результатами ЗНО в школах громади, од.;
- кількість захворювань на хвороби системи кровообігу на 1000 населення, од.;
- кількість проектів, що фінансуються за рахунок коштів ДФРР,од.;
- обсяги фактично отриманих коштів від грантів та МТД, тис.грн.(€; \$).

Звіт про виконання цієї частини моніторингу готується щорічно, як частина зведеного аналітичного моніторингового звіту.

3) Моніторинг виконання проектів місцевого розвитку, що складають План реалізації стратегії. Оцінюються стан виконання кожного проекту та ступінь досягнення результатів, передбачених технічним завданням на проект. Щопівроку (10 січня і 10 липня) відділ регіонального розвитку, земельних ресурсів, благоустрою та проектно-інвестиційної діяльності направляє відповідальним за моніторинг виконання стратегії розвитку нагадування про необхідність надати піврічний моніторинговий звіт (за підсумками року і першого півріччя). До 15 числа зазначених місяців спеціалісти відділу регіонального розвитку, земельних ресурсів, благоустрою та проектно-інвестиційної діяльності повинні одержати моніторингові звіти. На підставі результатів моніторингу, один раз на рік спеціалісти відділу фінансового та бухгалтерського обліку виносять на чергове засідання Комітету з управління впровадженням стратегії проміжний аналіз фінансових потреб, зведений по всіх стратегічних цілях. Затверджений Комітетом з управління впровадженням стратегії аналіз фінансових потреб надається до депутатської комісії з питань фінансів, бюджету, планування соціально-економічного розвитку, з питань комунальної власності, інвестицій та міжнародного співробітництва для урахування під час розробки проекту бюджету на наступний рік.